



กฎกระทรวง

ให้ใช้บังคับผังเมืองรวมเมืองกำแพงเพชร

พ.ศ. ๒๕๖๒

อาศัยอำนาจตามความในมาตรา ๕ วรรคหนึ่ง แห่งพระราชบัญญัติการผังเมือง พ.ศ. ๒๕๑๘ และมาตรา ๒๖ วรรคหนึ่ง แห่งพระราชบัญญัติการผังเมือง พ.ศ. ๒๕๑๘ ซึ่งแก้ไขเพิ่มเติมโดยพระราชบัญญัติการผังเมือง (ฉบับที่ ๔) พ.ศ. ๒๕๕๘ รัฐมนตรีว่าการกระทรวงมหาดไทย ออกกฎกระทรวงไว้ดังต่อไปนี้

ข้อ ๑ ให้ใช้บังคับผังเมืองรวม ในท้องที่ตำบลหนองปลิง ตำบลทรงธรรม ตำบลสระแก้ว ตำบลนครชุม ตำบลในเมือง ตำบลเทพนคร และตำบลท่าขุนราม อำเภอเมืองกำแพงเพชร จังหวัดกำแพงเพชร ภายในแนวเขตตามแผนที่ท้ายกฎกระทรวงนี้

ข้อ ๒ การวางและจัดทำผังเมืองรวมตามกฎกระทรวงนี้ มีวัตถุประสงค์เพื่อใช้เป็นแนวทางในการพัฒนา และการดำรงรักษาเมืองและบริเวณที่เกี่ยวข้องหรือชนบท ในด้านการใช้ประโยชน์ในทรัพย์สิน การคมนาคมและการขนส่ง การสาธารณสุขปโภค บริการสาธารณะและสภาพแวดล้อม ในบริเวณแนวเขตตามข้อ ๑ ให้สอดคล้องกับการพัฒนาระบบเศรษฐกิจและสังคมของประเทศ ตามแผนพัฒนาเศรษฐกิจและสังคมแห่งชาติ

ข้อ ๓ ผังเมืองรวมตามกฎกระทรวงนี้ มีนโยบายและมาตรการเพื่อจัดระบบการใช้ประโยชน์ที่ดิน โครงข่ายคมนาคมขนส่งและบริการสาธารณะให้มีประสิทธิภาพ สามารถรองรับและสอดคล้องกับการขยายตัวของชุมชนในอนาคต รวมทั้งส่งเสริมและพัฒนาเศรษฐกิจ โดยมีสาระสำคัญ ดังต่อไปนี้

(๑) ส่งเสริมและพัฒนาชุมชนเมืองให้เป็นศูนย์กลางการบริหาร การปกครอง การเศรษฐกิจ การศึกษา และการคมนาคมขนส่งของอำเภอเมืองกำแพงเพชร จังหวัดกำแพงเพชร

(๒) ส่งเสริมและพัฒนาด้านที่อยู่อาศัยและพาณิชยกรรมให้สอดคล้องกับการขยายตัวของชุมชนและยุทธศาสตร์การพัฒนา

(๓) ส่งเสริมและสามารถพัฒนาชุมชนเมืองให้เป็นศูนย์กลางการค้าและบริการทางการเกษตรของจังหวัดกำแพงเพชร

(๔) ส่งเสริมและพัฒนาให้ชุมชนเมืองเป็นสถานที่ท่องเที่ยวทางประวัติศาสตร์และธรรมชาติ

(๕) ส่งเสริมและอนุรักษ์ศิลปวัฒนธรรมและสภาพแวดล้อมที่มีคุณค่าในทางศิลปกรรม สถาปัตยกรรม ประวัติศาสตร์ โบราณคดี และประเพณี ให้เป็นเอกลักษณ์ของจังหวัดกำแพงเพชร

(๖) พัฒนาการบริการทางสังคม การสาธารณูปโภคและสาธารณูปการให้เพียงพอและได้มาตรฐาน

(๗) อนุรักษ์ทรัพยากรธรรมชาติและสิ่งแวดล้อม

ข้อ ๔ การใช้ประโยชน์ที่ดินภายในเขตผังเมืองรวม ให้เป็นไปตามแผนผังกำหนดการใช้ประโยชน์ที่ดินตามที่ได้จำแนกประเภท แผนผังแสดงโครงการคมนาคมและขนส่ง และรายการประกอบแผนผังทำกฎกระทรวงนี้

ข้อ ๕ การใช้ประโยชน์ที่ดินตามแผนผังกำหนดการใช้ประโยชน์ที่ดินตามที่ได้จำแนกประเภททำกฎกระทรวงนี้ ให้เป็นไปดังต่อไปนี้

(๑) ที่ดินในบริเวณหมายเลข ๑.๑ ถึงหมายเลข ๑.๒๒ ที่กำหนดไว้เป็นสีเหลือง ให้เป็นที่ดินประเภทที่อยู่อาศัยหนาแน่นน้อย

(๒) ที่ดินในบริเวณหมายเลข ๒.๑ ถึงหมายเลข ๒.๑๖ ที่กำหนดไว้เป็นสีส้ม ให้เป็นที่ดินประเภทที่อยู่อาศัยหนาแน่นปานกลาง

(๓) ที่ดินในบริเวณหมายเลข ๓.๑ ถึงหมายเลข ๓.๗ ที่กำหนดไว้เป็นสีแดง ให้เป็นที่ดินประเภทพาณิชยกรรมและที่อยู่อาศัยหนาแน่นมาก

(๔) ที่ดินในบริเวณหมายเลข ๔ ที่กำหนดไว้เป็นสีม่วงอ่อน ให้เป็นที่ดินประเภทอุตสาหกรรมเฉพาะกิจ

(๕) ที่ดินในบริเวณหมายเลข ๕.๑ ถึงหมายเลข ๕.๑๓ ที่กำหนดไว้เป็นสีเขียว ให้เป็นที่ดินประเภทชนบทและเกษตรกรรม

(๖) ที่ดินในบริเวณหมายเลข ๖.๑ ถึงหมายเลข ๖.๓ ที่กำหนดไว้เป็นสีเขียวมีกรอบและเส้นทแยงสีน้ำตาล ให้เป็นที่ดินประเภทการปฏิรูปที่ดินเพื่อเกษตรกรรม

(๗) ที่ดินในบริเวณหมายเลข ๗.๑ ถึงหมายเลข ๗.๑๗ ที่กำหนดไว้เป็นสีเขียวอ่อน ให้เป็นที่ดินประเภทที่โล่งเพื่อนันทนาการและการรักษาคุณภาพสิ่งแวดล้อม

(๘) ที่ดินในบริเวณหมายเลข ๘ ที่กำหนดไว้เป็นสีเขียวอ่อนมีเส้นทแยงสีขาว ให้เป็นที่ดินประเภทอนุรักษ์ป่าไม้

(๙) ที่ดินในบริเวณหมายเลข ๙.๑ ถึงหมายเลข ๙.๑๗ ที่กำหนดไว้เป็นสีเขียวมะกอก ให้เป็นที่ดินประเภทสถาบันการศึกษา

(๑๐) ที่ดินในบริเวณหมายเลข ๑๐.๑ ถึงหมายเลข ๑๐.๑๗ ที่กำหนดไว้เป็นสีน้ำตาลอ่อน ให้เป็นที่ดินประเภทอนุรักษ์เพื่อส่งเสริมเอกลักษณ์ศิลปวัฒนธรรมไทย

(๑๑) ที่ดินในบริเวณหมายเลข ๑๑.๑ ถึงหมายเลข ๑๑.๑๗ ที่กำหนดไว้เป็นสีเทาอ่อน ให้เป็นที่ดินประเภทสถาบันศาสนา

(๑๒) ที่ดินในบริเวณหมายเลข ๑๒.๑ ถึงหมายเลข ๑๒.๓๙ ที่กำหนดไว้เป็นสีน้ำเงิน ให้เป็นที่ดินประเภทสถาบันราชการ การสาธารณูปโภคและสาธารณูปการ

ข้อ ๖ ที่ดินประเภทที่อยู่อาศัยหนาแน่นน้อย ให้ใช้ประโยชน์ที่ดินเพื่อการอยู่อาศัย สถาบันราชการ การสาธารณูปโภคและสาธารณูปการเป็นส่วนใหญ่ สำหรับการใช้ประโยชน์ที่ดินเพื่อกิจการอื่น ให้ใช้ได้ไม่เกินร้อยละสิบของที่ดินประเภทนี้ในแต่ละบริเวณ

ที่ดินประเภทนี้ ห้ามใช้ประโยชน์ที่ดินเพื่อกิจการตามที่กำหนด ดังต่อไปนี้

(๑) โรงงานทุกจำพวกตามกฎหมายว่าด้วยโรงงาน เว้นแต่โรงงานตามประเภท ชนิด และจำพวกที่กำหนดให้ดำเนินการได้ตามบัญชีท้ายกฎกระทรวงนี้ และโรงงานบำบัดน้ำเสียรวมของชุมชน

(๒) คลังน้ำมันและสถานที่เก็บรักษาน้ำมัน ลักษณะที่สาม ตามกฎหมายว่าด้วยการควบคุม น้ำมันเชื้อเพลิง เพื่อการจำหน่าย

(๓) คลังก๊าซปิโตรเลียมเหลว สถานที่บรรจุก๊าซปิโตรเลียมเหลวประเภทโรงบรรจุ สถานที่บรรจุก๊าซปิโตรเลียมเหลวประเภทห้องบรรจุ และสถานที่เก็บรักษาก๊าซปิโตรเลียมเหลวประเภทโรงเก็บ ตามกฎหมายว่าด้วยการควบคุม น้ำมันเชื้อเพลิง

(๔) เลี้ยงม้า โค กระบือ สุกร แพะ แกะ ห่าน เป็ด ไก่ ฝูง จระเข้ หรือสัตว์ป่า ตามกฎหมายว่าด้วยการสงวนและคุ้มครองสัตว์ป่า เพื่อการค้า

(๕) สุสานและฌาปนสถานตามกฎหมายว่าด้วยสุสานและฌาปนสถาน

(๖) การอยู่อาศัยหรือประกอบพาณิชยกรรมประเภทอาคารสูงและอาคารขนาดใหญ่

(๗) โซโลเก็บผลิตผลทางการเกษตร

(๘) กำจัดมูลฝอย

(๙) ซื้อมาหรือเก็บเศษวัสดุ

การใช้ประโยชน์ที่ดินเพื่อกิจการใดที่อยู่ติดกับบริเวณโบราณสถานภายในระยะ ๕๐ เมตร ให้ดำเนินการหรือประกอบกิจการได้ในอาคารที่มีความสูงไม่เกิน ๖ เมตร และในระยะเกินกว่า ๕๐ เมตร แต่ไม่เกิน ๑๐๐ เมตร ให้มีความสูงไม่เกิน ๙ เมตร การวัดความสูงของอาคารให้วัดจากระดับพื้นดินที่ก่อสร้างถึงพื้นดาดฟ้า สำหรับอาคารทรงจั่วหรือปั้นหยาให้วัดจากระดับพื้นดินที่ก่อสร้างถึงยอดผนังของชั้นสูงสุด

การใช้ประโยชน์ที่ดินริมทางหลวงแผ่นดินหมายเลข ๑ (ถนนพหลโยธิน) ทางหลวงแผ่นดินหมายเลข ๑๐๑ ทางหลวงแผ่นดินหมายเลข ๑๐๗๘ ทางหลวงแผ่นดินหมายเลข ๑๐๗๙ และทางหลวงแผ่นดินหมายเลข ๑๐๘๔ ให้มีที่ว่างตามแนวนานริมเขตทางไม่น้อยกว่า ๑๕ เมตร

การใช้ประโยชน์ที่ดินริมฝั่งลำคลองหรือแหล่งน้ำสาธารณะ ให้มีที่ว่างตามแนวนานริมฝั่งตามสภาพธรรมชาติของลำคลองหรือแหล่งน้ำสาธารณะไม่น้อยกว่า ๖ เมตร เว้นแต่เป็นการก่อสร้างเพื่อการคมนาคมทางน้ำหรือสาธารณูปโภค

ข้อ ๗ ที่ดินประเภทที่อยู่อาศัยหนาแน่นปานกลาง ให้ใช้ประโยชน์ที่ดินเพื่อการอยู่อาศัย สถาบันราชการ การสาธารณูปโภคและสาธารณูปการเป็นส่วนใหญ่ สำหรับการให้ประโยชน์ที่ดินเพื่อกิจการอื่น ให้ใช้ได้ไม่เกินร้อยละสิบห้าของที่ดินประเภทนี้ในแต่ละบริเวณ

ที่ดินประเภทนี้ ห้ามใช้ประโยชน์ที่ดินเพื่อกิจการตามที่กำหนด ดังต่อไปนี้

(๑) โรงงานทุกจำพวกตามกฎหมายว่าด้วยโรงงาน เว้นแต่โรงงานตามประเภท ชนิด และจำพวกที่กำหนดให้ดำเนินการได้ตามบัญชีท้ายกฎกระทรวงนี้ และโรงงานบำบัดน้ำเสียรวมของชุมชน

(๒) คลังน้ำมันและสถานที่เก็บรักษาน้ำมัน ลักษณะที่สาม ตามกฎหมายว่าด้วยการควบคุม น้ำมันเชื้อเพลิง เพื่อการจำหน่าย

(๓) คลังก๊าซปิโตรเลียมเหลว สถานที่บรรจุก๊าซปิโตรเลียมเหลวประเภทโรงบรรจุ สถานที่บรรจุก๊าซปิโตรเลียมเหลวประเภทห้องบรรจุ และสถานที่เก็บรักษาก๊าซปิโตรเลียมเหลวประเภทโรงเก็บ ตามกฎหมายว่าด้วยการควบคุม น้ำมันเชื้อเพลิง

(๔) เลี้ยงม้า โค กระบือ สุกร แพะ แกะ ห่าน เป็ด ไก่ ฝูง จระเข้ หรือสัตว์ป่า ตามกฎหมายว่าด้วยการสงวนและคุ้มครองสัตว์ป่า เพื่อการค้า

(๕) สุสานและฌาปนสถานตามกฎหมายว่าด้วยสุสานและฌาปนสถาน

(๖) การประกอบพาณิชยกรรมประเภทอาคารสูงหรืออาคารขนาดใหญ่

(๗) ไซโลเก็บผลิตผลทางการเกษตร

(๘) กำจัดมูลฝอย

(๙) ซื้อมาหรือเก็บเศษวัสดุ

การใช้ประโยชน์ที่ดินเพื่อกิจการใดที่อยู่ติดกับบริเวณโบราณสถานภายในระยะ ๕๐ เมตร ให้ดำเนินการหรือประกอบกิจการได้ในอาคารที่มีความสูงไม่เกิน ๖ เมตร และในระยะเกินกว่า ๕๐ เมตร แต่ไม่เกิน ๑๐๐ เมตร ให้มีความสูงของอาคารไม่เกิน ๙ เมตร การวัดความสูงของอาคารให้วัดจากระดับพื้นดินที่ก่อสร้างถึงพื้นดาดฟ้า สำหรับอาคารทรงจั่วหรือปั้นหยาให้วัดจากระดับพื้นดินที่ก่อสร้างถึงยอดผนังของชั้นสูงสุด

การใช้ประโยชน์ที่ดินริมฝั่งลำคลองหรือแหล่งน้ำสาธารณะ ให้มีที่ว่างตามแนวขนานริมฝั่ง ตามสภาพธรรมชาติของลำคลองหรือแหล่งน้ำสาธารณะไม่น้อยกว่า ๖ เมตร เว้นแต่เป็นการก่อสร้างเพื่อการคมนาคมทางน้ำหรือการสาธารณูปโภค

ข้อ ๘ ที่ดินประเภทพาณิชยกรรมและที่อยู่อาศัยหนาแน่นมาก ให้ใช้ประโยชน์ที่ดินเพื่อพาณิชยกรรม การอยู่อาศัย สถาบันราชการ การสาธารณูปโภคและสาธารณูปการเป็นส่วนใหญ่ สำหรับการให้ประโยชน์ที่ดินเพื่อกิจการอื่น ให้ใช้ได้ไม่เกินร้อยละสิบของที่ดินประเภทนี้ในแต่ละบริเวณ

ที่ดินประเภทนี้ ห้ามใช้ประโยชน์ที่ดินเพื่อกิจการตามที่กำหนด ดังต่อไปนี้

(๑) โรงงานทุกจำพวกตามกฎหมายว่าด้วยโรงงาน เว้นแต่โรงงานตามประเภท ชนิด และจำพวกที่กำหนดให้ดำเนินการได้ตามบัญชีท้ายกฎกระทรวงนี้ และโรงงานบำบัดน้ำเสียรวมของชุมชน

(๒) คลังน้ำมันและสถานที่เก็บรักษาน้ำมัน ลักษณะที่สาม ตามกฎหมายว่าด้วยการควบคุม น้ำมันเชื้อเพลิง เพื่อการจำหน่าย

(๓) คลังก๊าซปิโตรเลียมเหลว สถานที่บรรจุก๊าซปิโตรเลียมเหลวประเภทโรงบรรจุ สถานที่บรรจุก๊าซปิโตรเลียมเหลวประเภทห้องบรรจุ และสถานที่เก็บรักษาก๊าซปิโตรเลียมเหลวประเภทโรงเก็บ ตามกฎหมายว่าด้วยการควบคุมน้ำมันเชื้อเพลิง

(๔) เลี้ยงม้า โค กระบือ สุกร แพะ แกะ ห่าน เป็ด ไก่ ฝูง จระเข้ หรือสัตว์ป่า ตามกฎหมายว่าด้วยการสงวนและคุ้มครองสัตว์ป่า เพื่อการค้า

(๕) สุสานและฌาปนสถานตามกฎหมายว่าด้วยสุสานและฌาปนสถาน

(๖) ไซโลเก็บผลิตผลทางการเกษตร

(๗) กำจัดมูลฝอย

(๘) ซื่อขายหรือเก็บเศษวัสดุ

การใช้ประโยชน์ที่ดินเพื่อกิจการใดที่อยู่ติดกับบริเวณโบราณสถานภายในระยะ ๕๐ เมตร ให้ดำเนินการหรือประกอบกิจการได้ในอาคารที่มีความสูงไม่เกิน ๖ เมตร และในระยะเกินกว่า ๕๐ เมตร แต่ไม่เกิน ๑๐๐ เมตร ให้มีความสูงไม่เกิน ๙ เมตร การวัดความสูงของอาคารให้วัดจากระดับพื้นดินที่ก่อสร้างถึงพื้นลาดฟ้า สำหรับอาคารทรงจั่วหรือปั้นหยาให้วัดจากระดับพื้นดินที่ก่อสร้างถึงยอดผนังของชั้นสูงสุด

การใช้ประโยชน์ที่ดินริมฝั่งลำคลองหรือแหล่งน้ำสาธารณะ ให้มีที่ว่างตามแนวนานริมฝั่ง ตามสภาพธรรมชาติของลำคลองหรือแหล่งน้ำสาธารณะไม่น้อยกว่า ๖ เมตร เว้นแต่เป็นการก่อสร้างเพื่อการคมนาคมทางน้ำหรือการสาธารณสุขโรค

ข้อ ๙ ที่ดินประเภทอุตสาหกรรมเฉพาะกิจ ให้ใช้ประโยชน์ที่ดินเพื่ออุตสาหกรรมที่ประกอบกิจการในลักษณะโรงงานตามกฎหมายว่าด้วยโรงงานตามประเภท ชนิด และจำพวกที่กำหนด ให้ดำเนินการได้ตามบัญชีท้ายกฎกระทรวงนี้ โรงงานบำบัดน้ำเสียรวมของชุมชน คลังสินค้า สถาบันราชการ การสาธารณสุขโรคและสาธารณสุขการเป็นส่วนใหญ่ สำหรับการใช้ประโยชน์ที่ดินเพื่อกิจการอื่น ให้ใช้ได้ไม่เกินร้อยละสิบของที่ดินประเภทนี้ในแต่ละบริเวณ

ที่ดินประเภทนี้ ห้ามใช้ประโยชน์ที่ดินเพื่อกิจการตามที่กำหนด ดังต่อไปนี้

(๑) โรงงานทุกจำพวกตามกฎหมายว่าด้วยโรงงาน เว้นแต่โรงงานตามประเภท ชนิด และจำพวกที่กำหนดให้ดำเนินการได้ตามบัญชีท้ายกฎกระทรวงนี้ และโรงงานบำบัดน้ำเสียรวมของชุมชน

(๒) เลี้ยงม้า โค กระบือ สุกร แพะ แกะ ห่าน เป็ด ไก่ ฝูง จระเข้ หรือสัตว์ป่า ตามกฎหมายว่าด้วยการสงวนและคุ้มครองสัตว์ป่า เพื่อการค้า

(๓) สุสานและฌาปนสถานตามกฎหมายว่าด้วยสุสานและฌาปนสถาน

(๔) โรงแรมตามกฎหมายว่าด้วยโรงแรม

(๕) จัดสรรที่ดินเพื่อประกอบพาณิชย์กรรม

- (๖) จัดสรรที่ดินเพื่อการอยู่อาศัย
- (๗) สถานสงเคราะห์หรือรับเลี้ยงเด็ก
- (๘) สถานสงเคราะห์หรือรับเลี้ยงคนชรา
- (๙) สถานสงเคราะห์หรือรับเลี้ยงคนพิการ
- (๑๐) สถาบันการศึกษาหรือโรงเรียน
- (๑๑) โรงพยาบาล

การใช้ประโยชน์ที่ดินริมฝั่งลำคลองหรือแหล่งน้ำสาธารณะ ให้มีที่ว่างตามแนวนานริมฝั่งตามสภาพธรรมชาติของลำคลองหรือแหล่งน้ำสาธารณะไม่น้อยกว่า ๖ เมตร เว้นแต่เป็นการก่อสร้างเพื่อการคมนาคมทางน้ำ หรือการสาธารณูปโภค

ข้อ ๑๐ ที่ดินประเภทชนบทและเกษตรกรรม ให้ใช้ประโยชน์ที่ดินเพื่อเกษตรกรรมหรือเกี่ยวข้องกับเกษตรกรรม สถาบันราชการ การสาธารณูปโภคและสาธารณูปการเป็นส่วนใหญ่ สำหรับการ ใช้ประโยชน์ที่ดินเพื่อกิจการอื่น ให้ใช้ได้ไม่เกินร้อยละสิบของที่ดินประเภทนี้ในแต่ละบริเวณ

ที่ดินประเภทนี้ ห้ามใช้ประโยชน์ที่ดินเพื่อกิจการตามที่กำหนด ดังต่อไปนี้

(๑) โรงงานทุกจำพวกตามกฎหมายว่าด้วยโรงงาน เว้นแต่โรงงานตามประเภท ชนิด และจำพวกที่กำหนดให้ดำเนินการได้ตามบัญชีท้ายกฎกระทรวงนี้ และโรงงานบำบัดน้ำเสียรวมของชุมชน

(๒) คลังน้ำมันและสถานที่เก็บรักษาน้ำมัน ลักษณะที่สาม ตามกฎหมายว่าด้วยการควบคุม น้ำมันเชื้อเพลิง เพื่อการจำหน่าย

(๓) คลังก๊าซปิโตรเลียมเหลว สถานที่บรรจุก๊าซปิโตรเลียมเหลวประเภทโรงบรรจุ สถานที่บรรจุก๊าซปิโตรเลียมเหลวประเภทห้องบรรจุ และสถานที่เก็บรักษาก๊าซปิโตรเลียมเหลวประเภทโรงเก็บ ตามกฎหมายว่าด้วยการควบคุม น้ำมันเชื้อเพลิง

(๔) โรงแรมตามกฎหมายว่าด้วยโรงแรม

(๕) จัดสรรที่ดินเพื่อประกอบอุตสาหกรรม

(๖) จัดสรรที่ดินเพื่อประกอบพาณิชยกรรม

(๗) จัดสรรที่ดินเพื่อการอยู่อาศัย

(๘) การอยู่อาศัยหรือประกอบพาณิชยกรรมประเภทอาคารสูงหรืออาคารขนาดใหญ่

(๙) การอยู่อาศัยหรือประกอบพาณิชยกรรมประเภทห้องแถวหรือตึกแถว

(๑๐) การอยู่อาศัยประเภทอาคารชุดหรือหอพัก

การใช้ประโยชน์ที่ดินเพื่อกิจการใดที่อยู่ติดกับบริเวณโบราณสถานภายในระยะ ๕๐ เมตร ให้ดำเนินการหรือประกอบกิจการได้ในอาคารที่มีความสูงไม่เกิน ๖ เมตร และในระยะเกินกว่า ๕๐ เมตร แต่ไม่เกิน ๑๐๐ เมตร ให้มีความสูงไม่เกิน ๙ เมตร การวัดความสูงของอาคารให้วัดจากระดับพื้นดินที่ก่อสร้างถึงพื้นดาดฟ้า สำหรับอาคารทรงจั่วหรือปั้นหยาให้วัดจากระดับพื้นดินที่ก่อสร้างถึงยอดผนังของชั้นสูงสุด

การใช้ประโยชน์ที่ดินริมฝั่งลำคลองหรือแหล่งน้ำสาธารณะ ให้มีที่ว่างตามแนวนานริมฝั่งตามสภาพธรรมชาติของลำคลองหรือแหล่งน้ำสาธารณะไม่น้อยกว่า ๖ เมตร เว้นแต่เป็นการก่อสร้างเพื่อการคมนาคมทางน้ำ หรือการสาธารณูปโภค

ข้อ ๑๑ ที่ดินประเภทปฏิรูปที่ดินเพื่อเกษตรกรรม ให้ใช้ประโยชน์ที่ดินเพื่อการปฏิรูปที่ดินเพื่อเกษตรกรรมตามกฎหมายว่าด้วยการปฏิรูปที่ดินเพื่อเกษตรกรรมเท่านั้น

ข้อ ๑๒ ที่ดินประเภทที่โล่งเพื่อนันทนาการและการรักษาคุณภาพสิ่งแวดล้อมเฉพาะที่ดินซึ่งเป็นของรัฐ ให้ใช้ประโยชน์ที่ดินเพื่อนันทนาการหรือเกี่ยวข้องกับนันทนาการ การรักษาคุณภาพสิ่งแวดล้อม หรือสาธารณประโยชน์เท่านั้น

ที่ดินประเภทนี้ซึ่งเอกชนเป็นเจ้าของหรือผู้ครอบครองโดยชอบด้วยกฎหมาย ให้ใช้ประโยชน์ที่ดินเพื่อนันทนาการหรือเกี่ยวข้องกับนันทนาการ การรักษาคุณภาพสิ่งแวดล้อม การอยู่อาศัย เกษตรกรรม การสาธารณูปโภคและสาธารณูปการ หรือสาธารณประโยชน์เท่านั้น และห้ามใช้ประโยชน์ที่ดินเพื่อกิจการตามที่กำหนด ดังต่อไปนี้

- (๑) โรงงานทุกจำพวกตามกฎหมายว่าด้วยโรงงาน
- (๒) จัดสรรที่ดินเพื่อการอยู่อาศัย
- (๓) การอยู่อาศัยประเภทอาคารสูงหรืออาคารขนาดใหญ่
- (๔) การอยู่อาศัยหรือประกอบพาณิชย์กรรมประเภทห้องแถว ตึกแถว หรือบ้านแถว
- (๕) การอยู่อาศัยประเภทอาคารชุดหรือหอพัก

การใช้ประโยชน์ที่ดินริมฝั่งแม่น้ำปิง ให้มีที่ว่างตามแนวนานริมฝั่งตามสภาพธรรมชาติของแม่น้ำปิงไม่น้อยกว่า ๔๐ เมตร เว้นแต่เป็นการก่อสร้างเพื่อการคมนาคมทางน้ำ หรือการสาธารณูปโภค

การใช้ประโยชน์ที่ดินริมฝั่งลำคลองหรือแหล่งน้ำสาธารณะ ให้มีที่ว่างตามแนวนานริมฝั่งตามสภาพธรรมชาติของลำคลองหรือแหล่งน้ำสาธารณะไม่น้อยกว่า ๖ เมตร เว้นแต่เป็นการก่อสร้างเพื่อการคมนาคมทางน้ำ หรือการสาธารณูปโภค

ข้อ ๑๓ ที่ดินประเภทอนุรักษ์ป่าไม้ ให้ใช้ประโยชน์ที่ดินเพื่อการสงวนและคุ้มครองดูแลรักษาหรือบำรุงป่าไม้ สัตว์ป่า ต้นน้ำ ลำธาร และทรัพยากรธรรมชาติอื่น ๆ ตามกฎหมายเกี่ยวกับการป่าไม้ การสงวนและคุ้มครองสัตว์ป่า และการส่งเสริมและรักษาคุณภาพสิ่งแวดล้อมแห่งชาติ หรือมติคณะรัฐมนตรีเท่านั้น

ที่ดินประเภทนี้ซึ่งเอกชนเป็นเจ้าของหรือผู้ครอบครองโดยชอบด้วยกฎหมาย ให้ใช้ประโยชน์ที่ดินเพื่อเกษตรกรรมหรือเกี่ยวข้องกับเกษตรกรรม การอยู่อาศัย การสาธารณูปโภคและสาธารณูปการ หรือสาธารณประโยชน์เท่านั้น และห้ามใช้ประโยชน์ที่ดินเพื่อกิจการตามที่กำหนด ดังต่อไปนี้

- (๑) โรงงานทุกจำพวกตามกฎหมายว่าด้วยโรงงาน
- (๒) จัดสรรที่ดินเพื่อการอยู่อาศัย
- (๓) การอยู่อาศัยประเภทอาคารสูงหรืออาคารขนาดใหญ่

(๔) การอยู่อาศัยประเภทห้องแถว ตึกแถว หรือบ้านแถว

(๕) การอยู่อาศัยประเภทอาคารชุดหรือหอพัก

การใช้ประโยชน์ที่ดินเพื่อกิจการใดที่อยู่ติดกับบริเวณโบราณสถานภายในระยะ ๕๐ เมตร ให้ดำเนินการหรือประกอบกิจการได้ในอาคารที่มีความสูงไม่เกิน ๖ เมตร และในระยะเกินกว่า ๕๐ เมตร แต่ไม่เกิน ๑๐๐ เมตร ให้มีความสูงไม่เกิน ๙ เมตร การวัดความสูงของอาคารให้วัดจากระดับพื้นดินที่ก่อสร้างถึงพื้นดาดฟ้า สำหรับอาคารทรงจั่วหรือปั้นหยาให้วัดจากระดับพื้นดินที่ก่อสร้างถึงยอดผนังของชั้นสูงสุด

การใช้ประโยชน์ที่ดินริมฝั่งลำคลองหรือแหล่งน้ำสาธารณะ ให้มีที่ว่างตามแนวขนานริมฝั่งตามสภาพธรรมชาติของลำคลองหรือแหล่งน้ำสาธารณะไม่น้อยกว่า ๖ เมตร เว้นแต่เป็นการก่อสร้างเพื่อการคมนาคมทางน้ำ หรือการสาธารณสุขปโภค

ข้อ ๑๔ ที่ดินประเภทสถาบันการศึกษา ให้ใช้ประโยชน์ที่ดินเพื่อการศึกษาหรือเกี่ยวข้องกับ การศึกษา สถาบันราชการ หรือสาธารณประโยชน์เท่านั้น

ข้อ ๑๕ ที่ดินประเภทอนุรักษ์เพื่อส่งเสริมเอกลักษณ์ศิลปวัฒนธรรมไทย ให้ใช้ประโยชน์ที่ดินเพื่อการอนุรักษ์โบราณสถาน โบราณคดี ประวัติศาสตร์ตามกฎหมายว่าด้วยโบราณสถาน โบราณวัตถุ ศิลปวัตถุ และพิพิธภัณฑสถานแห่งชาติ หรือสาธารณประโยชน์เท่านั้น

ที่ดินประเภทนี้ซึ่งเอกชนเป็นเจ้าของหรือผู้ครอบครองโดยชอบด้วยกฎหมาย ให้ใช้ประโยชน์ที่ดินเพื่ออยู่อาศัย เกษตรกรรมหรือเกี่ยวข้องกับเกษตรกรรม การสาธารณสุขปโภคและสาธารณสุขการ หรือสาธารณประโยชน์เท่านั้น และห้ามใช้ประโยชน์ที่ดินเพื่อกิจการตามที่กำหนด ดังต่อไปนี้

(๑) โรงงานทุกจำพวกตามกฎหมายว่าด้วยโรงงาน

(๒) จัดสรรที่ดินเพื่ออยู่อาศัย

(๓) การอยู่อาศัยประเภทอาคารสูงหรืออาคารขนาดใหญ่

(๔) การอยู่อาศัยประเภทห้องแถว ตึกแถว หรือบ้านแถว

(๕) การอยู่อาศัยประเภทอาคารชุดหรือหอพัก

การใช้ประโยชน์ที่ดินเพื่อกิจการใดที่อยู่ติดกับบริเวณโบราณสถานภายในระยะ ๕๐ เมตร ให้ดำเนินการหรือประกอบกิจการได้ในอาคารที่มีความสูงไม่เกิน ๖ เมตร และในระยะเกินกว่า ๕๐ เมตร แต่ไม่เกิน ๑๐๐ เมตร ให้มีความสูงไม่เกิน ๙ เมตร การวัดความสูงของอาคารให้วัดจากระดับพื้นดินที่ก่อสร้างถึงพื้นดาดฟ้า สำหรับอาคารทรงจั่วหรือปั้นหยาให้วัดจากระดับพื้นดินที่ก่อสร้างถึงยอดผนังของชั้นสูงสุด

การใช้ประโยชน์ที่ดินริมฝั่งลำคลองหรือแหล่งน้ำสาธารณะ ให้มีที่ว่างตามแนวขนานริมฝั่งตามสภาพธรรมชาติของลำคลองหรือแหล่งน้ำสาธารณะไม่น้อยกว่า ๖ เมตร เว้นแต่เป็นการก่อสร้างเพื่อการคมนาคมทางน้ำหรือการสาธารณสุขปโภค

ข้อ ๑๖ ที่ดินประเภทสถาบันศาสนา ให้ใช้ประโยชน์ที่ดินเพื่อการศาสนาหรือเกี่ยวข้องกับการศาสนา การศึกษา สถาบันราชการ หรือสาธารณประโยชน์เท่านั้น

ข้อ ๑๗ ที่ดินประเภทสถาบันราชการ การสาธารณูปโภคและสาธารณูปการ ให้ใช้ประโยชน์ที่ดินเพื่อกิจการของรัฐ กิจการเกี่ยวกับการสาธารณูปโภคและสาธารณูปการ หรือสาธารณประโยชน์เท่านั้น

ข้อ ๑๘ การใช้ประโยชน์ที่ดินในที่ดินทุกประเภทที่อยู่ในระยะ ๒๐๐ เมตร โดยรอบแนวเขตเพื่อการประกอบกิจการ สถาบันการศึกษา และสถาบันศาสนา ห้ามใช้ประโยชน์ที่ดิน ดังต่อไปนี้

(๑) ร้านจำหน่ายเครื่องดื่มที่มีแอลกอฮอล์ซึ่งเป็นสถานบริการตามกฎหมายว่าด้วยสถานบริการ

(๒) ร้านเกมคอมพิวเตอร์

ข้อ ๑๙ การใช้ประโยชน์ที่ดินในบริเวณแนวถนนสาย ก ๑ ถนนสาย ก ๒ ถนนสาย ก ๓ ถนนสาย ก ๔ ถนนสาย ก ๕ ถนนสาย ก ๖ ถนนสาย ก ๗ ถนนสาย ก ๘ ถนนสาย ก ๙ ถนนสาย ก ๑๐ ถนนสาย ก ๑๑ ถนนสาย ก ๑๒ ถนนสาย ก ๑๓ ถนนสาย ก ๑๔ ถนนสาย ก ๑๕ ถนนสาย ก ๑๖ ถนนสาย ข ๑ ถนนสาย ข ๒ ถนนสาย ข ๓ ถนนสาย ข ๔ ถนนสาย ข ๕ ถนนสาย ข ๖ ถนนสาย ข ๗ ถนนสาย ข ๘ ถนนสาย ข ๙ ถนนสาย ข ๑๐ ถนนสาย ข ๑๑ ถนนสาย ข ๑๒ ถนนสาย ข ๑๓ ถนนสาย ข ๑๔ ถนนสาย ข ๑๕ ถนนสาย ข ๑๖ ถนนสาย ข ๑๗ ถนนสาย ข ๑๘ ถนนสาย ค ถนนสาย ง ๑ ถนนสาย ง ๒ และถนนสาย จ ตามแผนผังแสดงโครงการคมนาคมและขนส่งท้ายกฎกระทรวงนี้ ห้ามใช้ประโยชน์ที่ดินเพื่อกิจการอื่น นอกจากกิจการตามที่กำหนด ดังต่อไปนี้

(๑) การสร้างถนนหรือเกี่ยวข้องกับถนน และการสาธารณูปโภคและสาธารณูปการ

(๒) การสร้างรั้วหรือกำแพง

(๓) เกษตรกรรมหรือเกี่ยวข้องกับเกษตรกรรมที่มีความสูงของอาคารไม่เกิน ๙ เมตร หรือไม่ใช่อาคารขนาดใหญ่

ข้อ ๒๐ ให้ผู้มีหน้าที่และอำนาจในการควบคุมการก่อสร้างอาคารหรือการประกอบกิจการในเขตผังเมืองรวมปฏิบัติการให้เป็นไปตามกฎกระทรวงนี้

ให้ไว้ ณ วันที่ ๑๕ พฤศจิกายน พ.ศ. ๒๕๖๒

พลเอก อนุพงษ์ เผ่าจินดา

รัฐมนตรีว่าการกระทรวงมหาดไทย

ลำดับที่	ประเภทหรือชนิดของโรงงาน	ที่ดินประเภท														
		พาณิชยกรรมและที่อยู่อาศัยหนาแน่นมาก			ที่อยู่อาศัยหนาแน่นปานกลาง			ที่อยู่อาศัยหนาแน่นน้อย			ชนบทและเกษตรกรรม			อุตสาหกรรมเฉพาะกิจ		
		โรงงานจำพวกที่			โรงงานจำพวกที่			โรงงานจำพวกที่			โรงงานจำพวกที่			โรงงานจำพวกที่		
		๑	๒	๓	๑	๒	๓	๑	๒	๓	๑	๒	๓	๑	๒	๓
๔	โรงงานประกอบกิจการเกี่ยวกับสัตว์ซึ่งมีใช้สัตว์น้ำ อย่างใดอย่างหนึ่งหรือหลายอย่าง ดังต่อไปนี้															
	(๑) การฆ่าสัตว์														ได้	
	(๒) การถนอมเนื้อสัตว์โดยวิธีอบ ร่มควีน ใส่เกลือ ดอง ตากแห้งหรือทำให้เยือกแข็งโดยฉับพลันหรือเหือดแห้ง											ได้	ได้	ได้		
	(๓) การทำผลิตภัณฑ์อาหารสำเร็จรูปจากเนื้อสัตว์ มันสัตว์ หนังสัตว์หรือสารที่สกัดจากไขสัตว์หรือกระดูกสัตว์												ได้	ได้		
	(๖) การล้าง ขำ แหะ แกะ ต้ม นึ่ง ทอด หรือบดสัตว์หรือส่วนหนึ่งส่วนใดของสัตว์													ได้	ได้	
(๗) การทำผลิตภัณฑ์จากไข่เพื่อใช้ประกอบเป็นอาหาร เช่น ไข่เค็ม ไข่เยี่ยวม้า ไข่ผง ไข่เหลวเยือกแข็ง หรือไข่เหลวแช่เย็น												ได้	ได้			
๘	โรงงานประกอบกิจการเกี่ยวกับผัก พืช หรือผลไม้ อย่างใดอย่างหนึ่งหรือหลายอย่างดังต่อไปนี้															
	(๑) การทำอาหารหรือเครื่องดื่มจากผัก พืช หรือผลไม้ และบรรจุในภาชนะที่ฉุนึก และอากาศเข้าไม่ได้										ได้		ได้	ได้	ได้	ได้
(๒) การถนอมผัก พืช หรือผลไม้ โดยวิธีกวน ตากแห้ง ดอง หรือทำให้เยือกแข็งโดยฉับพลันหรือเหือดแห้ง											ได้		ได้	ได้	ได้	ได้
๙	โรงงานประกอบกิจการเกี่ยวกับเมล็ดพืชหรือหัวพืช อย่างใดอย่างหนึ่งหรือหลายอย่างดังต่อไปนี้															
	(๑) การสี ฝัด หรือขัดข้าว												ได้	ได้	ได้	ได้
(๓) การป่นหรือบดเมล็ดพืชหรือหัวพืช													ได้	ได้	ได้	ได้

ลำดับที่	ประเภทหรือชนิดของโรงงาน	ที่ดินประเภท																
		พาณิชยกรรมและที่อยู่อาศัยหนาแน่นมาก			ที่อยู่อาศัยหนาแน่นปานกลาง			ที่อยู่อาศัยหนาแน่นน้อย			ชนบทและเกษตรกรรม			อุตสาหกรรมเฉพาะกิจ				
		โรงงานจำพวกที่			โรงงานจำพวกที่			โรงงานจำพวกที่			โรงงานจำพวกที่			โรงงานจำพวกที่				
		๑	๒	๓	๑	๒	๓	๑	๒	๓	๑	๒	๓	๑	๒	๓		
	(๔) การผลิตอาหารสำเร็จรูปจากเมล็ดพืชหรือหัวพืช									ได้			ได้	ได้		ได้	ได้	
	(๖) การปอกหัวพืชหรือทำหัวพืชให้เป็นเส้น แวน หรือแท่ง									ได้			ได้	ได้		ได้	ได้	
๑๐	โรงงานประกอบกิจการเกี่ยวกับอาหารจากแป้ง อย่างใดอย่างหนึ่งหรือหลายอย่าง ดังต่อไปนี้																	
	(๑) การทำขนมปังหรือขนมเค้ก	ได้			ได้					ได้			ได้			ได้		
	(๒) การทำขนมปังกรอบหรือขนมอบแห้ง	ได้			ได้					ได้			ได้			ได้		
	(๓) การทำผลิตภัณฑ์อาหารจากแป้งเป็นเส้น เม็ด หรือชิ้น	ได้			ได้					ได้			ได้			ได้		
๑๑	โรงงานประกอบกิจการเกี่ยวกับน้ำตาลซึ่งทำจากอ้อย บีช หนุ่ยหวานหรือพืชอื่นที่ให้ความหวาน อย่างใดอย่างหนึ่งหรือหลายอย่าง ดังต่อไปนี้																	
	(๑) การทำน้ำเชื่อม									ได้			ได้			ได้		
	(๗) การทำน้ำตาลจากน้ำหวานของต้นมะพร้าว ต้นตาลโตนด หรือพืชอื่น ๆ ซึ่งมีไซอ้อย									ได้			ได้			ได้		
๑๒	โรงงานประกอบกิจการเกี่ยวกับชา กาแฟ โกโก้ ช็อกโกแลต หรือขนมหวาน อย่างใดอย่างหนึ่งหรือหลายอย่าง ดังต่อไปนี้																	
	(๑) การทำใบชาแห้งหรือใบชาผง									ได้			ได้			ได้		
	(๓) การทำโกโก้ผงหรือขนมจากโกโก้									ได้			ได้			ได้		
	(๔) การทำช็อกโกแลต ช็อกโกแลตผง หรือขนมจากช็อกโกแลต									ได้			ได้			ได้		
	(๕) การทำเค้กฮวยผิง ชิงผิง หรือเครื่องดื่มชนิดผงจากพืชอื่น ๆ									ได้			ได้			ได้		
	(๖) การทำมะขามอัดเม็ด มะนาวอัดเม็ด หรือผลไม้อัดเม็ด									ได้			ได้			ได้		
	(๗) การเชื่อมหรือเชื่อมผลไม้หรือเปลือกผลไม้ หรือการเคลือบผลไม้หรือเปลือกผลไม้ด้วยน้ำตาล									ได้			ได้			ได้		

ลำดับที่	ประเภทหรือชนิดของโรงงาน	ที่ดินประเภท																
		พาณิชยกรรมและที่อยู่อาศัยหนาแน่นมาก			ที่อยู่อาศัยหนาแน่นปานกลาง			ที่อยู่อาศัยหนาแน่นน้อย			ชนบทและเกษตรกรรม			อุตสาหกรรมเฉพาะกิจ				
		โรงงานจำพวกที่			โรงงานจำพวกที่			โรงงานจำพวกที่			โรงงานจำพวกที่			โรงงานจำพวกที่				
		๑	๒	๓	๑	๒	๓	๑	๒	๓	๑	๒	๓	๑	๒	๓		
	(๘) การอบหรือคั่วถั่วหรือเมล็ดผลไม้ (Nuts) หรือการเคลือบถั่วหรือเมล็ดผลไม้ (Nuts) ด้วยน้ำตาล กาแฟ โกโก้ หรือช็อกโกแลต									ได้			ได้			ได้		
	(๑๐) การทำลูกกวาดหรือทอฟฟี่									ได้			ได้			ได้		
	(๑๑) การทำไอศกรีม									ได้			ได้			ได้		
๑๓	โรงงานประกอบกิจการเกี่ยวกับเครื่องปรุงหรือเครื่องประกอบอาหาร ใดอย่างหนึ่งหรือหลายอย่าง ดังต่อไปนี้																	
	(๖) การทำน้ำมันสลัด									ได้			ได้			ได้		
	(๗) การบดหรือป่นเครื่องเทศ									ได้			ได้			ได้		
	(๘) การทำพริกป่น พริกไทยป่น หรือเครื่องแกง									ได้			ได้			ได้		
๑๔	โรงงานประกอบกิจการเกี่ยวกับการทำน้ำแข็ง หรือตัด ซอย บด หรือย่อน้ำแข็ง												ได้			ได้		
๑๕	โรงงานประกอบกิจการเกี่ยวกับอาหารสัตว์ ใดอย่างหนึ่งหรือหลายอย่าง ดังต่อไปนี้																	
	(๑) การทำอาหารผสมหรืออาหารสำเร็จรูปสำหรับเลี้ยงสัตว์																ได้	ได้
	(๒) การป่นหรือบดพืช เมล็ดพืช กากพืช เนื้อสัตว์ กระดูกสัตว์ ขนสัตว์ หรือเปลือกหอยสำหรับทำหรือผสมเป็นอาหารสัตว์																	ได้
๒๐	โรงงานประกอบกิจการเกี่ยวกับน้ำดื่ม เครื่องดื่มที่ไม่มีแอลกอฮอล์ น้ำอัดลม หรือน้ำแร่ ใดอย่างหนึ่งหรือหลายอย่าง ดังต่อไปนี้																	
	(๑) การทำน้ำดื่ม												ได้	ได้		ได้	ได้	
	(๒) การทำเครื่องดื่มที่ไม่มีแอลกอฮอล์												ได้	ได้			ได้	
	(๔) การทำน้ำแร่												ได้	ได้		ได้	ได้	

ลำดับที่	ประเภทหรือชนิดของโรงงาน	ที่ดินประเภท															
		พาณิชยกรรมและที่อยู่อาศัยหนาแน่นมาก			ที่อยู่อาศัยหนาแน่นปานกลาง			ที่อยู่อาศัยหนาแน่นน้อย			ชนบทและเกษตรกรรม			อุตสาหกรรมเฉพาะกิจ			
		โรงงานจำพวกที่			โรงงานจำพวกที่			โรงงานจำพวกที่			โรงงานจำพวกที่			โรงงานจำพวกที่			
		๑	๒	๓	๑	๒	๓	๑	๒	๓	๑	๒	๓	๑	๒	๓	
	(๒) การทำผลิตภัณฑ์ซึ่งมีใช้ภาชนะบรรจุจากเยื่อกระดาษ หรือกระดาษแข็ง														ได้	ได้	
๔๑	โรงงานประกอบกิจการเกี่ยวกับ (๑) การพิมพ์ การทำแท็บเล็ตเอกสาร การเย็บเล่ม ทำปก หรือตกแต่งสิ่งพิมพ์	ได้			ได้			ได้			ได้			ได้	ได้		
๕๕	โรงงานผลิตผลิตภัณฑ์เครื่องกระเบื้องเคลือบ เครื่องปั้นดินเผา หรือเครื่องดินเผา และรวมถึงการเตรียมวัสดุเพื่อการดังกล่าว														ได้	ได้	
๕๖	โรงงานผลิตอิฐ กระเบื้อง หรือท่อสำหรับใช้ในการก่อสร้างเข้าหลอมโลหะ กระเบื้องประดับ (Architectural Terracotta) รองในเตาไฟ ท่อ หรือยอดปล่องไฟ หรือวัตถุดิบไฟจากดินเหนียว														ได้	ได้	
๕๗	โรงงานประกอบกิจการเกี่ยวกับซีเมนต์ ปูนขาว หรือปูนปลาสเตอร์ อย่างไม่อย่างหนึ่งหรือหลายอย่าง ดังต่อไปนี้ (๓) การผสมซีเมนต์ ปูนขาว หรือปูนปลาสเตอร์อย่างไม่อย่างหนึ่งหรือหลายอย่างเข้าด้วยกัน หรือการผสมซีเมนต์ ปูนขาว หรือปูนปลาสเตอร์อย่างไม่อย่างหนึ่งหรือหลายอย่างเข้ากับวัสดุอื่น												ได้				ได้
๕๘	โรงงานประกอบกิจการเกี่ยวกับผลิตภัณฑ์โลหะ อย่างไม่อย่างหนึ่งหรือหลายอย่าง ดังต่อไปนี้ (๑) การทำผลิตภัณฑ์คอนกรีต ผลิตภัณฑ์คอนกรีตผสม ผลิตภัณฑ์ยิปซัม หรือผลิตภัณฑ์ปูนปลาสเตอร์															ได้	
๖๑	โรงงานผลิต ตกแต่ง ดัดแปลง หรือซ่อมแซมเครื่องมือหรือเครื่องใช้ที่ทำด้วยเหล็ก หรือเหล็กกล้า และรวมถึงส่วนประกอบหรืออุปกรณ์ของเครื่องมือหรือเครื่องใช้ดังกล่าว														ได้	ได้	

ลำดับที่	ประเภทหรือชนิดของโรงงาน	ที่ดินประเภท																
		พาณิชยกรรมและที่อยู่อาศัยหนาแน่นมาก			ที่อยู่อาศัยหนาแน่นปานกลาง			ที่อยู่อาศัยหนาแน่นน้อย			ชนบทและเกษตรกรรม			อุตสาหกรรมเฉพาะกิจ				
		โรงงานจำพวกที่			โรงงานจำพวกที่			โรงงานจำพวกที่			โรงงานจำพวกที่			โรงงานจำพวกที่				
		๑	๒	๓	๑	๒	๓	๑	๒	๓	๑	๒	๓	๑	๒	๓		
๖๒	โรงงานผลิต ตบแต่ง ดัดแปลง หรือซ่อมแซมเครื่องเรือนหรือเครื่องตบแต่งภายในอาคารที่ทำจากโลหะหรือโลหะเป็นส่วนใหญ่ และรวมถึงส่วนประกอบหรืออุปกรณ์ของเครื่องเรือนหรือเครื่องตบแต่งดังกล่าว															ได้		
๖๓	โรงงานประกอบกิจการเกี่ยวกับผลิตภัณฑ์โลหะสำหรับการก่อสร้างหรือติดตั้งอย่างใดอย่างหนึ่งหรือหลายอย่าง ดังต่อไปนี้ (๑) การทำส่วนประกอบสำหรับการก่อสร้างสะพาน ประตูน้ำ ถังน้ำ หรือปล่องไฟ (๒) การทำส่วนประกอบสำหรับการก่อสร้างอาคาร															ได้		
																ได้		
๖๔	โรงงานประกอบกิจการเกี่ยวกับผลิตภัณฑ์โลหะ อย่างใดอย่างหนึ่งหรือหลายอย่าง ดังต่อไปนี้ (๑) การทำภาชนะบรรจุ (๑๒) การตัด พับ หรือม้วนโลหะ (๑๓) การกลึง เจาะ คว้าน กัด ไส เจียน หรือเชื่อมโลหะทั่วไป															ได้		
																	ได้	
																	ได้	
๖๖	โรงงานผลิต ประกอบ ดัดแปลง หรือซ่อมแซมเครื่องจักรสำหรับการกลึงกรรมหรือการเลี้ยงสัตว์ และรวมถึงส่วนประกอบหรืออุปกรณ์ของเครื่องจักรดังกล่าว											ได้	ได้					
๖๙	โรงงานผลิต ประกอบ ดัดแปลง หรือซ่อมแซมเครื่องคำนวณ เครื่องทำบัญชี เครื่องจักรสำหรับระบบบัตรเจาะ เครื่องจักรสำหรับการคำนวณ ชนิดดิจิทัลหรือชนิดอนาล็อก หรือเครื่องอิเล็กทรอนิกส์สำหรับปฏิบัติกับข้อมูลที่เกี่ยวข้องกันหรืออุปกรณ์ (Digital or Analog Computers or Associated Electronic Data Processing Equipment or Accessories)														ได้	ได้		

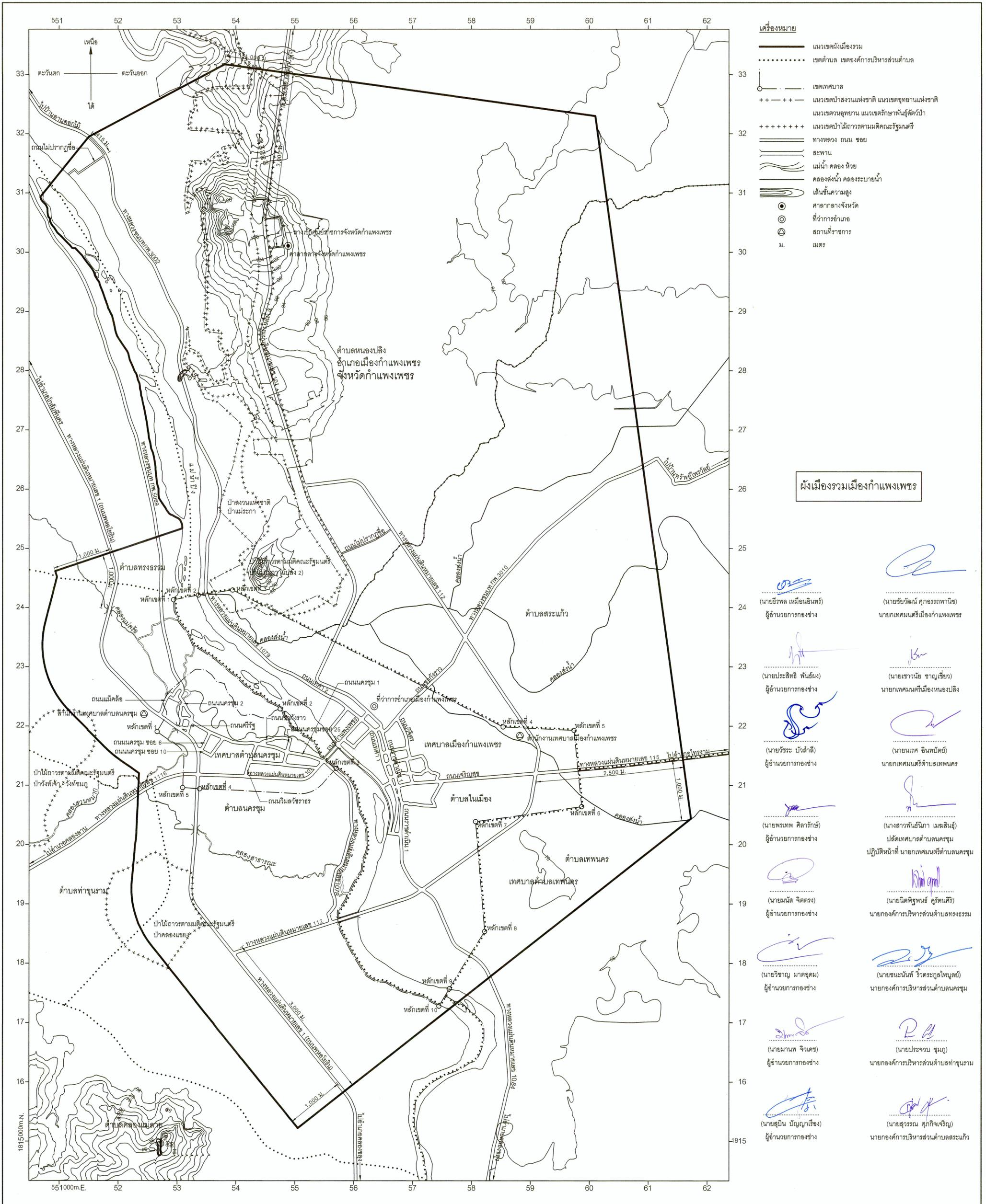
ลำดับที่	ประเภทหรือชนิดของโรงงาน	ที่ดินประเภท																
		พาณิชยกรรมและที่อยู่อาศัยหนาแน่นมาก			ที่อยู่อาศัยหนาแน่นปานกลาง			ที่อยู่อาศัยหนาแน่นน้อย			ชนบทและเกษตรกรรม			อุตสาหกรรมเฉพาะกิจ				
		โรงงานจำพวกที่			โรงงานจำพวกที่			โรงงานจำพวกที่			โรงงานจำพวกที่			โรงงานจำพวกที่				
		๑	๒	๓	๑	๒	๓	๑	๒	๓	๑	๒	๓	๑	๒	๓		
	เครื่องรวมราคาของขาย (Cash Registers) เครื่องพิมพ์ดีด เครื่องชั่ง ซึ่งมีใช้เครื่องชั่งที่ใช้ในห้องทดลองวิทยาศาสตร์ เครื่องอัดสำเนา ซึ่งมีใช้เครื่องอัดสำเนาด้วยการถ่ายภาพ และรวมถึงส่วนประกอบหรืออุปกรณ์ของผลิตภัณฑ์ดังกล่าว																	
๗๐	โรงงานผลิต ประกอบ ดัดแปลง หรือซ่อมแซมเครื่องสูบน้ำ เครื่องอัดอากาศ หรือก๊าซ เครื่องเป่าลม เครื่องปรับหรือถ่ายเทอากาศ เครื่องโปรยน้ำดับไฟ ตู้เย็นหรือเครื่องประกอบตู้เย็น เครื่องขายสินค้าอัตโนมัติ เครื่องล้าง ชัก ชักแห้ง หรือรีดผ้า เครื่องเย็บ เครื่องส่งกำลังกล เครื่องยก บันจัน ลิฟต์ บันไดเลื่อน รถบรรทุก รถแทรกเตอร์ รถพ่วงสำหรับใช้ในการอุตสาหกรรม รถยกซ้อนของ (Stackers) เตาไฟหรือเตาอบสำหรับใช้ในการอุตสาหกรรม หรือสำหรับใช้ในบ้านแต่ผลิตภัณฑ์นั้นต้องไม่ใช่พลังงานไฟฟ้า และรวมถึงส่วนประกอบหรืออุปกรณ์ของผลิตภัณฑ์ดังกล่าว																ได้	ได้
๗๑	โรงงานผลิต ประกอบ ดัดแปลง หรือซ่อมแซมเครื่องจักรหรือผลิตภัณฑ์ที่ระบุไว้ในลำดับที่ ๗๐ เฉพาะที่ใช้ไฟฟ้า เครื่องยนต์ไฟฟ้า เครื่องกำเนิดไฟฟ้า หม้อแปลงแรงไฟฟ้า เครื่องสับหรือบังคับไฟฟ้า เครื่องใช้สำหรับแผงไฟฟ้า เครื่องเปลี่ยนทางไฟฟ้า เครื่องส่งหรือจำหน่ายไฟฟ้า เครื่องสำหรับใช้บังคับไฟฟ้า หรือเครื่องเชื่อมไฟฟ้า																ได้	ได้
๗๒	โรงงานผลิต ประกอบ ดัดแปลง หรือซ่อมแซมเครื่องรับวิทยุ เครื่องรับโทรทัศน์ เครื่องกระจายเสียงหรือบันทึกเสียง เครื่องเล่นแผ่นเสียง เครื่องบันทึกคำบอก เครื่องบันทึกเสียงด้วยเทป เครื่องเล่นหรือเครื่องบันทึกแถบภาพ (วิดีโอทัศน์)																ได้	ได้

ลำดับที่	ประเภทหรือชนิดของโรงงาน	ที่ดินประเภท														
		พาณิชยกรรมและที่อยู่อาศัยหนาแน่นมาก			ที่อยู่อาศัยหนาแน่นปานกลาง			ที่อยู่อาศัยหนาแน่นน้อย			ชนบทและเกษตรกรรม			อุตสาหกรรมเฉพาะกิจ		
		โรงงานจำพวกที่			โรงงานจำพวกที่			โรงงานจำพวกที่			โรงงานจำพวกที่			โรงงานจำพวกที่		
		๑	๒	๓	๑	๒	๓	๑	๒	๓	๑	๒	๓	๑	๒	๓
	แผ่นเสียง เทปแม่เหล็กที่ได้บันทึกเสียงแล้ว เครื่องโทรศัพท์หรือโทรเลขชนิดมีสายหรือไม่มีสาย เครื่องส่งวิทยุ เครื่องส่งโทรทัศน์ เครื่องรับส่งสัญญาณหรือจับสัญญาณ เครื่องเรดาร์ ผลิตภัณฑ์ที่เป็นตัวกึ่งนำหรือตัวกึ่งนำชนิดไวที่เกี่ยวข้อ (Semi - Conductor or Related Sensitive Semi - Conductor Devices) คาปาซิเตอร์หรือคอนเดนเซอร์อิเล็กทรอนิกส์ชนิดคงที่หรือเปลี่ยนแปลงได้ (Fixed or Variable Electronic Capacitors or Condensers) เครื่องหรือหลอดเรดิโอกราฟ เครื่องหรือหลอดฟลูโรสโคป หรือเครื่องหรือหลอดเอกซเรย์ และรวมถึงการผลิตอุปกรณ์หรือชิ้นส่วนสำหรับใช้กับเครื่องอิเล็กทรอนิกส์ดังกล่าว															
๘๐	โรงงานผลิต ประกอบ ดัดแปลง หรือซ่อมแซมล้อเลื่อนที่ขับเคลื่อนด้วยแรงคน หรือสัตว์ซึ่งมีใช้จักรยาน และรวมถึงส่วนประกอบหรืออุปกรณ์ของผลิตภัณฑ์ดังกล่าว											ได้	ได้		ได้	ได้
๘๑	โรงงานประกอบกิจการเกี่ยวกับเครื่องมือ เครื่องใช้ หรืออุปกรณ์วิทยาศาสตร์ หรือการแพทย์ อย่างใดอย่างหนึ่งหรือหลายอย่าง ดังต่อไปนี้ (๑) การทำ ดัดแปลง หรือซ่อมแซมเครื่องมือหรืออุปกรณ์วิทยาศาสตร์ ที่ใช้ในห้องทดลองหรืออุปกรณ์ที่ใช้ในการชั่ง ตวง วัด หรือบังคับควบคุม														ได้	ได้
๘๔	โรงงานประกอบกิจการเกี่ยวกับเพชร พลอย ทอง เงิน นาก หรืออัญมณี อย่างใดอย่างหนึ่งหรือหลายอย่าง ดังต่อไปนี้ (๑) การทำเครื่องประดับโดยใช้เพชร พลอย ไข่มุก ทองคำ ทองขาว เงิน นาก หรืออัญมณี	ได้			ได้				ได้			ได้			ได้	
	(๒) การทำเครื่องใช้ด้วยทองคำ ทองขาว เงิน นาก หรือกะไหล่ทอง หรือโลหะที่มีค่า	ได้			ได้				ได้			ได้			ได้	
	(๓) การตัด เจียรระไน หรือขัดเพชร พลอย หรืออัญมณี	ได้			ได้				ได้			ได้			ได้	

แผนที่ทำยุทธกระทรวง
ให้ใช้บังคับผังเมืองรวมเมืองกำแพงเพชร

พ.ศ. 2562

มาตราส่วน 1 : 30,000



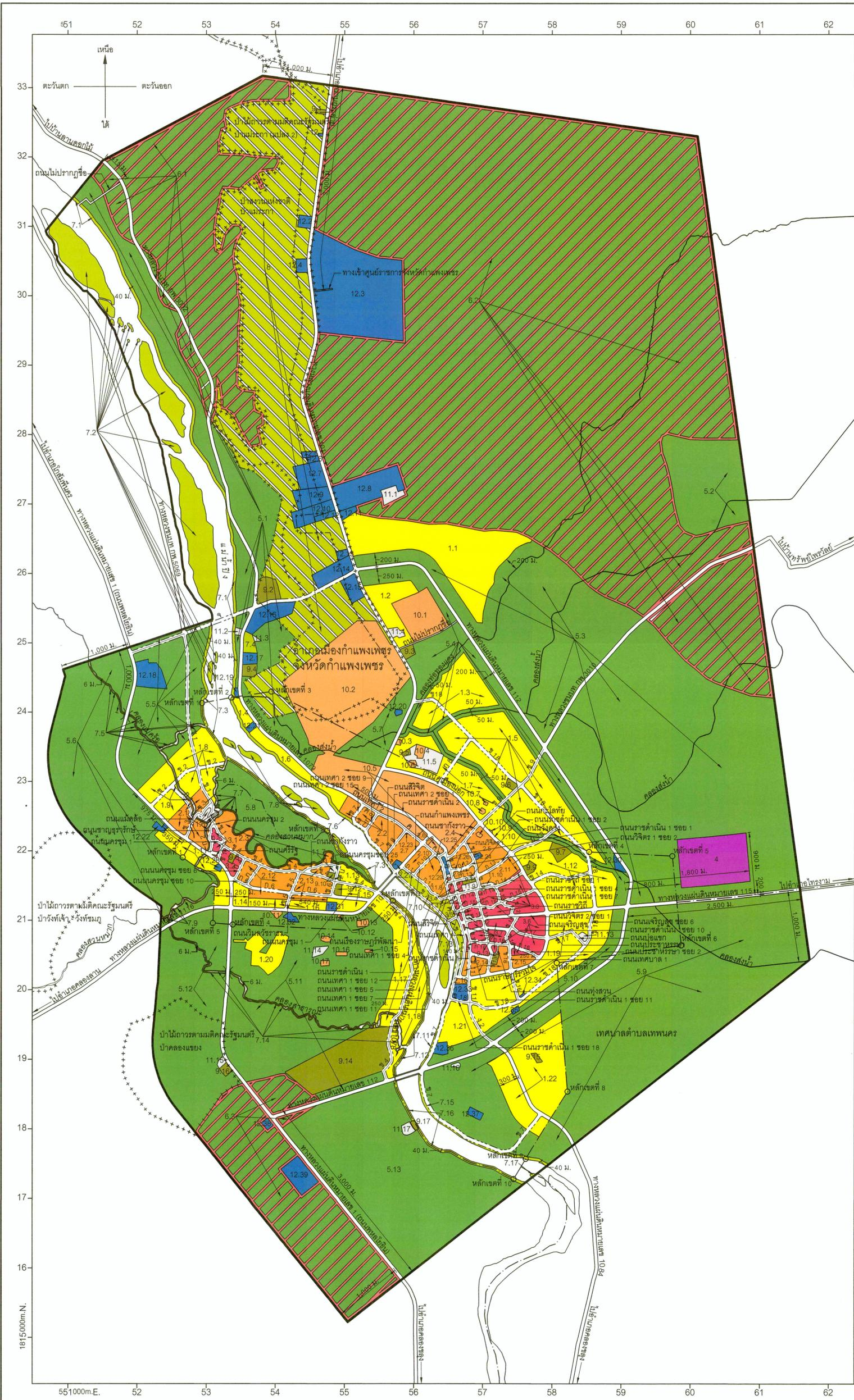
- เครื่องหมาย**
- แนวเขตผังเมืองรวม
 - เขตตำบล เขตองค์การบริหารส่วนตำบล
 - เขตเทศบาล
 - ++ --- ++ แนวเขตป่าสงวนแห่งชาติ แนวเขตอุทยานแห่งชาติ
 - แนวเขตสวนอุทยาน แนวเขตรักษาพันธุ์สัตว์ป่า
 - +++++ แนวเขตป่าไม้ถาวรตามมติคณะรัฐมนตรี
 - == ทางหลวง ถนน ซอย
 - == สะพาน
 - ~ แม่น้ำ คลอง ห้วย
 - ~ คลองส่งน้ำ คลองระบายน้ำ
 - ~ เส้นชั้นความสูง
 - ศาลากลางจังหวัด
 - ◎ ที่ว่าการอำเภอ
 - ⊙ สถานีราชการ
 - ม. เมตร

ผังเมืองรวมเมืองกำแพงเพชร

- | | |
|---|---|
| | |
| (นายพิชิต เหมือนอินทร์)
ผู้อำนวยการกองช่าง | (นายวิชานัน คุกกอร์พานิช)
นายกเทศมนตรีเมืองกำแพงเพชร |
| | |
| (นายประสิทธิ์ ทินนง)
ผู้อำนวยการกองช่าง | (นายชาโรยชัย ชัยชูเอว)
นายกเทศมนตรีเมืองหนองปลิง |
| | |
| (นายระชะ วิทธี)
ผู้อำนวยการกองช่าง | (นายเนต อธิปัตติ)
นายกเทศมนตรีตำบลเทพนคร |
| | |
| (นายประพร ศิลารักษ์)
ผู้อำนวยการกองช่าง | (นางสาวพนัสนิภา เมธสินธุ์)
ปลัดเทศบาลตำบลนครชุม |
| | |
| (นายมนัส จิตตรง)
ผู้อำนวยการกองช่าง | (นายนิติพรพันธ์ คุrittانسิริ)
นายกองค์การบริหารส่วนตำบลหนองธรม |
| | |
| (นายชาโรย มาตอุดม)
ผู้อำนวยการกองช่าง | (นายชระนินท์ วิวัตรชุลไพบูรณ์)
นายกองค์การบริหารส่วนตำบลนครชุม |
| | |
| (นายมานพ จิตเดช)
ผู้อำนวยการกองช่าง | (นายประจง ชุม)
นายกองค์การบริหารส่วนตำบลท่าชุมราม |
| | |
| (นายสุนัน ปัญญาเรือง)
ผู้อำนวยการกองช่าง | (นายสุวรณ์ สุขกิจเจริญ)
นายกองค์การบริหารส่วนตำบลสระแก้ว |

แผนผังกำหนดการใช้ประโยชน์ที่ดินตามที่ได้จำแนกประเภททำยกกฎกระทรวง
ให้ใช้บังคับผังเมืองรวมเมืองกำแพงเพชร

พ.ศ. 2562



เครื่องหมาย

	แนวเขตผังเมืองรวม
	เขตเทศบาล
	แนวเขตป่าสงวนแห่งชาติ แนวเขตอุทยานแห่งชาติ
	แนวเขตสวนอุทยาน แนวเขตรักษาพันธุ์สัตว์ป่า
	แนวเขตป่าไม้ถาวรตามมติคณะรัฐมนตรี
	ถนนเดิม
	ถนนเดิมขยาย
	ถนนโครงการ
	สะพาน
	แม่น้ำ คลอง ห้วย
	คลองส่งน้ำ คลองระบายน้ำ
	เมตร

1. เขตสีเหลือง	ที่ดินประเภทที่อยู่อาศัยหนาแน่นน้อย
2. เขตสีส้ม	ที่ดินประเภทที่อยู่อาศัยหนาแน่นปานกลาง
3. เขตสีแดง	ที่ดินประเภทพาณิชยกรรมและที่อยู่อาศัยหนาแน่นมาก
4. เขตสีม่วงอ่อน	ที่ดินประเภทอุตสาหกรรมเฉพาะกิจ
5. เขตสีเขียว	ที่ดินประเภทชนบทและเกษตรกรรม
6. เขตสีเขียวมีกรอบและเส้นทแยงสีน้ำตาล	ที่ดินประเภทปฏิรูปที่ดินเพื่อเกษตรกรรม
7. เขตสีเขียวอ่อน	ที่ดินประเภทที่โล่งเพื่อนันทนาการและการรักษาคุณภาพสิ่งแวดล้อม
8. เขตสีเขียวอ่อนมีเส้นทแยงสีขาว	ที่ดินประเภทอนุรักษ์ป่าไม้
9. เขตสีเขียวขมกอก	ที่ดินประเภทสถาบันการศึกษา
10. เขตสีน้ำตาลอ่อน	ที่ดินประเภทอนุรักษ์เพื่อส่งเสริมเอกลักษณ์ศิลปวัฒนธรรมไทย
11. เขตเทาอ่อน	ที่ดินประเภทสถาบันศาสนา
12. เขตสีน้ำเงิน	ที่ดินประเภทสถาบันราชการ การสาธารณูปโภคและสาธารณูปการ

ผังเมืองรวมเมืองกำแพงเพชร

	(นายธีรพล เหมอินทร์)	ผู้ว่าการการผังเมือง
	(นายชัชวาลย์ สุขอรตพานิช)	นายกเทศมนตรีเมืองกำแพงเพชร
	(นายประสิทธิ์ พันธุ์)	ผู้ว่าการการผังเมือง
	(นายชวนชัย ชาญเขียว)	นายกเทศมนตรีเมืองหนองปลิง
	(นายวิระ บัวลาลี)	ผู้ว่าการการผังเมือง
	(นายอนุช อธิปัตย์)	นายกเทศมนตรีตำบลเทพนคร
	(นายพรเทพ ศิลารักษ์)	ผู้ว่าการการผังเมือง
	(นางสาวพนัสนิภา เมฆสินธุ์)	ปลัดเทศบาลตำบลนครชุม
	(นายนิทัศน์ ฐิตศิริ)	ปฏิบัติหน้าที่ นายกเทศมนตรีตำบลนครชุม
	(นายมนัส จิตตง)	ผู้ว่าการการผังเมือง
	(นายกศกรบริหารส่วนตำบลทรงธรรม)	
	(นายวิชาญ มาตอุดม)	ผู้ว่าการการผังเมือง
	(นายชนะนรินทร์ วีระกุลไพบูลย์)	นายกองค์การบริหารส่วนตำบลนครชุม
	(นายมานพ จิตเดช)	ผู้ว่าการการผังเมือง
	(นายประจวบ ชุมภู)	นายกองค์การบริหารส่วนตำบลท่าชุมราม
	(นายสุทิน บุญญาเรือง)	ผู้ว่าการการผังเมือง
	(นายสุวรรน สุขกิจเจริญ)	นายกองค์การบริหารส่วนตำบลสระแก้ว

รายการประกอบแผนผังกำหนดการใช้ประโยชน์ที่ดินตามที่ได้จำแนกประเภท
ท้ายกฎกระทรวงให้ใช้บังคับผังเมืองรวมเมืองกำแพงเพชร

พ.ศ. ๒๕๖๒

การใช้ประโยชน์ที่ดินให้เป็นไปตามแผนผังกำหนดการใช้ประโยชน์ที่ดินตามที่ได้จำแนกประเภท
ท้ายกฎกระทรวง ตามที่กำหนดไว้ในข้อ ๕ คือ

๑. ที่ดินในบริเวณหมายเลข ๑.๑ ถึงหมายเลข ๑.๒๒ ที่กำหนดไว้เป็นสีเหลือง ให้เป็นที่ดิน
ประเภทที่อยู่อาศัยหนาแน่นน้อย มีรายการดังต่อไปนี้

๑.๑ ด้านเหนือ จดเขตปฏิรูปที่ดินเพื่อเกษตรกรรมตามพระราชกฤษฎีกา
กำหนดเขตที่ดิน ในท้องที่ตำบลโกสัมพี ตำบลเพชรชมพู ตำบลลานดอกไม้ตก อำเภอโกสัมพีนคร
และตำบลลานดอกไม้ ตำบลหนองปลิง ตำบลสระแก้ว ตำบลทรงธรรม ตำบลนครชุม ตำบลเทพนคร
ตำบลนาบ่อคำ ตำบลท่าขุนราม ตำบลคลองแม่ลาย ตำบลคณสี ตำบลวังทอง ตำบลอ่างทอง
ตำบลไตรรงค์ ตำบลท่ามรงค์ อำเภอเมืองกำแพงเพชร จังหวัดกำแพงเพชร ให้เป็นเขตปฏิรูปที่ดิน
พ.ศ. ๒๕๕๒

ด้านตะวันออก	จดเส้นขนานระยะ ๒๐๐ เมตร กับกึ่งกลางคลองท่อทองแดง
ด้านใต้	จดเส้นขนานระยะ ๒๐๐ เมตร กับศูนย์กลางทางหลวงแผ่นดิน

หมายเลข ๑๑๒

ด้านตะวันตก	จดทางหลวงแผ่นดินหมายเลข ๑๐๑ ฟากตะวันออก
-------------	---

๑.๒ ด้านเหนือ จดเส้นขนานระยะ ๒๕๐ เมตร กับศูนย์กลางทางหลวงแผ่นดิน

หมายเลข ๑๑๒

ด้านตะวันออก	จดเส้นขนานระยะ ๒๕๐ เมตร กับศูนย์กลางทางหลวงแผ่นดิน
--------------	--

หมายเลข ๑๑๒

ด้านใต้	จดเขตโบราณสถานอรัญญิก และถนนไม่ปรากฏชื่อ ฟากเหนือ
ด้านตะวันตก	จดทางหลวงแผ่นดินหมายเลข ๑๐๑ ฟากตะวันออก

และวัดบ่อสามแสน

๑.๓ ด้านเหนือ	จดเส้นขนานระยะ ๕๐ เมตร กับกึ่งกลางคลองท่อทองแดง
ด้านตะวันออก	จดเส้นขนานระยะ ๒๐๐ เมตร กับศูนย์กลางทางหลวงแผ่นดิน

หมายเลข ๑๑๒

- ด้านใต้ จดเส้นขนานระยะ ๕๐ เมตร กับกึ่งกลางคลองท่อทองแดง
 ด้านตะวันตก จดเส้นขนานระยะ ๕๐ เมตร กับกึ่งกลางคลองท่อทองแดง
 ๑.๔ ด้านเหนือ จดฝ่ายส่งน้ำและบำรุงรักษาที่ ๒ โครงการส่งน้ำและบำรุงรักษา
 ท่อทองแดง กรมชลประทาน
 ด้านตะวันออก จดทางหลวงแผ่นดินหมายเลข ๑๐๗๙ ฟากตะวันตก
 ด้านใต้ จดการประกากำแพงเพชร การประปาส่วนภูมิภาค
 ด้านตะวันตก จดเส้นขนานระยะ ๔๐ เมตร กับริมฝั่งแม่น้ำปิง ฝั่งตะวันออก
 ๑.๕ ด้านเหนือ จดเส้นขนานระยะ ๕๐ เมตร กับกึ่งกลางคลองท่อทองแดง
 ด้านตะวันออก จดเส้นขนานระยะ ๒๐๐ เมตร กับศูนย์กลางทางหลวงแผ่นดิน
 หมายเลข ๑๑๒
 ด้านตะวันตก จดเส้นขนานระยะ ๕๐ เมตร กับกึ่งกลางคลองท่อทองแดง
 ทั้งนี้ ยกเว้นบริเวณหมายเลข ๙.๖ ที่กำหนดไว้เป็นสีเขียวมะกอก
 ๑.๖ ด้านเหนือ จดการประกากำแพงเพชร การประปาส่วนภูมิภาค
 ด้านตะวันออก จดทางหลวงแผ่นดินหมายเลข ๑๐๗๙ ฟากตะวันตก
 ด้านใต้ จดเส้นตั้งฉากกับทางหลวงแผ่นดินหมายเลข ๑๐๗๙ ฟากใต้
 ที่จุดซึ่งอยู่ห่างจากถนนเทศบาล ๒ ซอย ๙ บรรจบกับทางหลวงแผ่นดินหมายเลข ๑๐๗๙ ไปทาง
 ทิศตะวันตกเฉียงเหนือตามแนวทางหลวงแผ่นดินหมายเลข ๑๐๗๙ เป็นระยะ ๕๐๐ เมตร
 ด้านตะวันตก จดเส้นขนานระยะ ๔๐ เมตร กับริมฝั่งแม่น้ำปิง ฝั่งตะวันออก
 ๑.๗ ด้านเหนือ จดทางหลวงแผ่นดินหมายเลข ๑๐๑ ฟากใต้ และเขตโบราณสถาน
 วัดดงหวาย
 ด้านตะวันออก จดเส้นขนานระยะ ๕๐ เมตร กับกึ่งกลางคลองท่อทองแดง
 วัดนาควัชรโสภณ (วัดช้าง) เขตโบราณสถานวัดนาควัชรโสภณ (วัดช้าง) โรงเรียนเทศบาล ๓
 (อินทรมุขปริยัติ บัญญัติประดิษฐ์) และเขตโบราณสถานวัดนาควัชรโสภณ
 ด้านใต้ จดถนนสาย ข ๙ ฟากเหนือ
 ด้านตะวันตก จดถนนคูเมืองนอก ฟากตะวันออก
 ทั้งนี้ ยกเว้นบริเวณหมายเลข ๑๐.๗ และหมายเลข ๑๐.๘ ที่กำหนดไว้
 เป็นสีน้ำตาลอ่อน
 ๑.๘ ด้านเหนือ จดเส้นตั้งฉากกับทางหลวงแผ่นดินหมายเลข ๑ (ถนนพหลโยธิน)
 ฟากเหนือ ที่จุดซึ่งอยู่ห่างจากถนนสาย ข ๓ บรรจบกับทางหลวงแผ่นดินหมายเลข ๑ (ถนนพหลโยธิน)

ไปทางทิศตะวันตกเฉียงเหนือตามแนวทางหลวงแผ่นดินหมายเลข ๑ (ถนนพหลโยธิน) เป็นระยะ ๙๗๕ เมตร และเส้นขนานระยะ ๖ เมตร กับริมฝั่งคลองแม่คร้อ ฝั่งใต้

ด้านตะวันออก จดเส้นขนานระยะ ๔๐ เมตร กับริมฝั่งแม่น้ำปิง ฝั่งตะวันตก และเส้นขนานระยะ ๖ เมตร กับริมฝั่งคลองสวนหมาก ฝั่งเหนือและฝั่งตะวันตก

ด้านใต้ จดถนนสาย ข ๑ ฟากตะวันออก และเส้นตั้งฉากกับทางหลวงแผ่นดินหมายเลข ๑ (ถนนพหลโยธิน) ฟากเหนือ ที่จุดซึ่งอยู่ห่างจากถนนสาย ข ๓ บรรจบกับทางหลวงแผ่นดินหมายเลข ๑ (ถนนพหลโยธิน) ไปทางทิศตะวันตกเฉียงเหนือตามแนวทางหลวงแผ่นดินหมายเลข ๑ (ถนนพหลโยธิน) เป็นระยะ ๓๕๐ เมตร

ด้านตะวันตก จดเส้นขนานระยะ ๖ เมตร กับริมฝั่งคลองแม่คร้อ ฝั่งตะวันออก
๑.๙ ด้านเหนือ จดเส้นตั้งฉากกับทางหลวงแผ่นดินหมายเลข ๑ (ถนนพหลโยธิน) ฟากเหนือ ที่จุดซึ่งอยู่ห่างจากถนนสาย ข ๓ บรรจบกับทางหลวงแผ่นดินหมายเลข ๑ (ถนนพหลโยธิน) ไปทางทิศตะวันตกเฉียงเหนือตามแนวทางหลวงแผ่นดินหมายเลข ๑ (ถนนพหลโยธิน) เป็นระยะ ๙๗๕ เมตร

ด้านตะวันออก จดเส้นขนานระยะ ๖ เมตร กับริมฝั่งคลองแม่คร้อ ฝั่งตะวันตก
ด้านใต้ จดเส้นตั้งฉากกับทางหลวงแผ่นดินหมายเลข ๑ (ถนนพหลโยธิน) ฟากเหนือ ที่จุดซึ่งอยู่ห่างจากถนนสาย ข ๓ บรรจบกับทางหลวงแผ่นดินหมายเลข ๑ (ถนนพหลโยธิน) ไปทางทิศตะวันตกเฉียงเหนือตามแนวทางหลวงแผ่นดินหมายเลข ๑ (ถนนพหลโยธิน) เป็นระยะ ๓๕๐ เมตร

ด้านตะวันตก จดทางหลวงแผ่นดินหมายเลข ๑ (ถนนพหลโยธิน) ฟากตะวันออก
๑.๑๐ ด้านเหนือ จดถนนสาย ข ๙ ฟากใต้
ด้านตะวันออก จดเส้นขนานระยะ ๕๐ เมตร กับริมฝั่งคลองท่อทองแดง
ด้านใต้ จดถนนสาย ก ๑๓ ฟากเหนือ

ด้านตะวันตก จดถนนกะโลทัย ฟากตะวันออก และเขตโบราณสถานวัดไร่ถั่ว
๑.๑๑ ด้านเหนือ จดเส้นตั้งฉากกับทางหลวงแผ่นดินหมายเลข ๑ (ถนนพหลโยธิน) ฟากตะวันตก ที่จุดซึ่งอยู่ห่างจากถนนสาย ข ๓ บรรจบกับทางหลวงแผ่นดินหมายเลข ๑ (ถนนพหลโยธิน) ไปทางทิศตะวันตกเฉียงเหนือตามแนวทางหลวงแผ่นดินหมายเลข ๑ (ถนนพหลโยธิน) เป็นระยะ ๓๕๐ เมตร และสำนักงานเทศบาลตำบลนครชุม

ด้านตะวันออก จดทางหลวงแผ่นดินหมายเลข ๑ (ถนนพหลโยธิน) ฟากตะวันตก และหมวดการทางนครชุม แขวงการทางกำแพงเพชร

ด้านใต้ จดทางหลวงแผ่นดินหมายเลข ๑๑๑๖ ฟากเหนือ

ด้านตะวันตก จดเส้นขนานระยะ ๒๕๐ เมตร กับศูนย์กลางทางหลวงแผ่นดิน
หมายเลข ๑ (ถนนพหลโยธิน) และเส้นขนานระยะ ๖ เมตร กับริมฝั่งคลองสวนหมาก ฝั่งใต้และฝั่งตะวันออก
ทั้งนี้ ยกเว้นบริเวณหมายเลข ๗.๙ ที่กำหนดไว้เป็นสีเขียวอ่อน

๑.๑๒ ด้านเหนือ จดถนนสาย ก ๑๓ ฟากใต้
ด้านตะวันออก จดเส้นขนานระยะ ๕๐ เมตร กับกึ่งกลางคลองท่อทองแดง
โรงเรียนวัชรวิทยา และเส้นขนานระยะ ๒๐๐ เมตร กับศูนย์กลางทางหลวงแผ่นดินหมายเลข ๑๑๒
ด้านใต้ จดถนนเจริญสุข ฟากเหนือ
ด้านตะวันตก จดถนนราษฎร์รวมใจ ฟากตะวันออก โรงเรียนเทศบาล ๑
(เกริกกฤตยาอุปถัมภ์) และโรงเรียนอนุบาลองอาจ

๑.๑๓ ด้านเหนือ จดเส้นขนานระยะ ๖ เมตร กับริมฝั่งคลองสวนหมาก ฝั่งใต้
ด้านตะวันออก จดเส้นขนานระยะ ๔๐ เมตร กับริมฝั่งแม่น้ำปิง ฝั่งตะวันตก
ด้านใต้ จดถนนสาย ข ๔ ฟากเหนือ
ด้านตะวันตก จดโรงเรียนวัดพระบรมธาตุ และถนนสาย ก ๗ ฟากตะวันออก
๑.๑๔ ด้านเหนือ จดถนนสาย ก ๖ ฟากใต้
ด้านตะวันออก จดเส้นขนานระยะ ๒๕๐ เมตร กับศูนย์กลางทางหลวงแผ่นดิน
หมายเลข ๑ (ถนนพหลโยธิน)

ด้านใต้ จดทางหลวงแผ่นดินหมายเลข ๑๐๑ ฟากเหนือ
ด้านตะวันตก จดทางหลวงแผ่นดินหมายเลข ๑ (ถนนพหลโยธิน) ฟากตะวันออก
๑.๑๕ ด้านเหนือ จดถนนสาย ข ๔ ฟากใต้
ด้านตะวันออก จดทางหลวงแผ่นดินหมายเลข ๑๐๑ ฟากตะวันตก
ด้านใต้ จดทางหลวงแผ่นดินหมายเลข ๑๐๑ ฟากเหนือ
ด้านตะวันตก จดสถานีขนส่งผู้โดยสารจังหวัดกำแพงเพชร เส้นตั้งฉาก
กับถนนสาย ก ๖ ฟากใต้ ที่จุดซึ่งถนนสาย ก ๖ บรรจบกับถนนสาย ข ๕ ไปทางทิศตะวันออก
ตามแนวถนนสาย ก ๖ เป็นระยะ ๕๔๐ เมตร และโรงเรียนวัชรปราการวิทยาคม

๑.๑๖ ด้านเหนือ จดเส้นขนานระยะ ๑๕๐ เมตร กับศูนย์กลางทางหลวงแผ่นดิน
หมายเลข ๑๐๑
ด้านตะวันออก จดสถานีขนส่งผู้โดยสารจังหวัดกำแพงเพชร
ด้านใต้ จดทางหลวงแผ่นดินหมายเลข ๑๐๑ ฟากเหนือ

- ด้านตะวันตก จดเส้นขนานระยะ ๒๕๐ เมตร กับศูนย์กึ่งกลางทางหลวงแผ่นดิน
 หมายเลข ๑ (ถนนพหลโยธิน)
- ๑.๑๗ ด้านเหนือ จดทางหลวงแผ่นดินหมายเลข ๑๐๑ ปากใต้
 ด้านตะวันออก จดถนนสาย ข ๔ ปากตะวันตก
 ด้านใต้ จดมหาวิทยาลัยราชภัฏกำแพงเพชร
 ด้านตะวันตก จดเส้นขนานระยะ ๖ เมตร กับริมฝั่งคลองสาธารณะ ฝั่งตะวันออก
 และเส้นขนานระยะ ๒๕๐ เมตร กับศูนย์กึ่งกลางถนนสาย ข ๔
- ๑.๑๘ ด้านตะวันออก จดเส้นขนานระยะ ๔๐ เมตร กับริมฝั่งแม่น้ำปิง ฝั่งตะวันตก
 ด้านใต้ จดทางหลวงแผ่นดินหมายเลข ๑๑๒ ปากเหนือ
 ด้านตะวันตก จดถนนสาย ข ๔ ปากตะวันออก
- ๑.๑๙ ด้านเหนือ จดถนนเจริญสุข ปากใต้
 ด้านตะวันออก จดเส้นขนานระยะ ๒๐๐ เมตร กับศูนย์กึ่งกลางทางหลวงแผ่นดิน
 หมายเลข ๑๑๒ และศูนย์เครื่องจักรกลและพัสดุ กองการช่าง เทศบาลเมืองกำแพงเพชร
 ด้านใต้ จดถนนสาย ง ๒ ปากตะวันออก และถนนสาย ข ๑๑
 ปากตะวันออก
- ด้านตะวันตก จดถนนราษฎร์รวมใจ ปากใต้และปากตะวันออก
 ทั้งนี้ ยกเว้นบริเวณหมายเลข ๑๑.๑๓ ที่กำหนดไว้เป็นสีเทาอ่อน และบริเวณ
 หมายเลข ๑๒.๓๔ ที่กำหนดไว้เป็นสีน้ำเงิน
- ๑.๒๐ โครงการเคหะชุมชนภูมิภาค ตำบลนครชุม อำเภอเมืองกำแพงเพชร จังหวัดกำแพงเพชร
 (การเคหะแห่งชาติ)
- ๑.๒๑ ด้านเหนือ จดถนนสาย ข ๑๘ ปากใต้
 ด้านตะวันออก จดถนนสาย ง ๒ ปากตะวันตก
 ด้านใต้ จดเส้นขนานระยะ ๒๐๐ เมตร กับศูนย์กึ่งกลางทางหลวงแผ่นดิน
 หมายเลข ๑๑๒ และโรงเก็บสุรากรมสรรพสามิต
- ด้านตะวันตก จดถนนสาย ข ๗ ปากตะวันออก
- ๑.๒๒ ด้านเหนือ จดเส้นขนานระยะ ๒๐๐ เมตร กับศูนย์กึ่งกลางทางหลวงแผ่นดิน
 หมายเลข ๑๑๒
- ด้านตะวันออก จดเขตเทศบาลเมืองกำแพงเพชร ระหว่างหลักเขตที่ ๗
 กับหลักเขตที่ ๘

ด้านใต้ จดเขตเทศบาลเมืองกำแพงเพชร ระหว่างหลักเขตที่ ๘
กับหลักเขตที่ ๙

ด้านตะวันตก จดเส้นขนานระยะ ๓๐๐ เมตร กับศูนย์กลางทางหลวงแผ่นดิน
หมายเลข ๑๐๘๔

ทั้งนี้ ยกเว้นบริเวณหมายเลข ๙.๑๕ ที่กำหนดไว้เป็นสีเขียวมะกอก

๒. ที่ดินในบริเวณหมายเลข ๒.๑ ถึงหมายเลข ๒.๑๖ ที่กำหนดไว้เป็นสีส้ม ให้เป็นที่ดิน
ประเภทที่อยู่อาศัยหนาแน่นปานกลาง มีรายการดังต่อไปนี้

๒.๑ ด้านเหนือ จดถนนสาย ข ๑ ฟากตะวันตก

ด้านตะวันออก จดถนนสาย ข ๓ ฟากเหนือ เส้นขนานระยะ ๖ เมตร
กับริมฝั่งคลองแม่ศรี รือ ฝั่งตะวันตก และถนนสาย ก ๒ ฟากตะวันตก

ด้านใต้ จดทางหลวงแผ่นดินหมายเลข ๑ (ถนนพหลโยธิน) ฟากเหนือ

ด้านตะวันตก จดเส้นตั้งฉากกับทางหลวงแผ่นดินหมายเลข ๑ (ถนนพหลโยธิน)
ฟากเหนือ ที่จุดซึ่งอยู่ห่างจากถนนสาย ข ๓ บรรจบกับทางหลวงแผ่นดินหมายเลข ๑ (ถนนพหลโยธิน)
ไปทางทิศตะวันตกเฉียงเหนือตามแนวทางหลวงแผ่นดินหมายเลข ๑ (ถนนพหลโยธิน) เป็นระยะ ๓๕๐ เมตร

๒.๒ ด้านเหนือ จดถนนเทศา ๒ ฟากใต้ และถนนสาย ค ฟากใต้

ด้านตะวันออก จดถนนสาย ข ๘ ฟากเหนือ

ด้านใต้ จดถนนสาย ข ๗ ฟากตะวันออก และเส้นขนานระยะ ๔๐ เมตร
กับริมฝั่งแม่น้ำปิง ฝั่งตะวันออก
ด้านตะวันตก จดเส้นตั้งฉากกับถนนเทศา ๒ ฟากใต้ ที่จุดซึ่งอยู่ห่างจาก
ถนนสาย ก ๙ บรรจบกับถนนสาย ค ไปทางทิศตะวันตกเฉียงเหนือตามแนวถนนสาย ค เป็นระยะ
๕๐๐ เมตร

๒.๓ ด้านเหนือ จดเส้นขนานระยะ ๖ เมตร กับริมฝั่งคลองสวนหมาก ฝั่งใต้

ด้านตะวันออก จดเส้นขนานระยะ ๖ เมตร กับริมฝั่งคลองสวนหมาก ฝั่งตะวันตก

ด้านใต้ จดถนนสาย ก ๗ ฟากตะวันตก และถนนสาย ข ๔ ฟากเหนือ

ด้านตะวันตก จดถนนสาย ข ๑ ฟากตะวันออก และเส้นขนานระยะ ๖ เมตร
กับริมฝั่งคลองสวนหมาก ฝั่งใต้

๒.๔ ด้านเหนือ จดเขตโบราณสถานคูเมืองและกำแพงเมืองกำแพงเพชร

ด้านตะวันออก จดถนนคูเมืองนอก ฟากตะวันตก

	ด้านใต้	จดถนนสาย ง ๑ ฟากเหนือ
	ด้านตะวันตก	จดถนนสาย ข ๑๑ ฟากตะวันออก
๒.๕	ด้านเหนือ	จดถนนสาย ง ๑ ฟากใต้
	ด้านตะวันออก	จดถนนกะโลทัย ฟากตะวันตก
	ด้านใต้	จดถนนสาย ก ๑๓ ฟากเหนือ
	ด้านตะวันตก	จดถนนสาย ข ๑๐ ฟากตะวันออก และสำนักงานเทศบาล
เมืองกำแพงเพชร (เก่า)		
	ทั้งนี้ ยกเว้นบริเวณหมายเลข ๑๐.๑๐ ที่กำหนดไว้เป็นสีน้ำตาลอ่อน	
๒.๖	ด้านเหนือ	จดเขตโบราณสถานคูเมืองและกำแพงเมืองกำแพงเพชร
	ด้านตะวันออก	จดถนนราชดำเนิน ๒ ฟากตะวันตก
	ด้านใต้	จดถนนกำแพงเพชร ฟากเหนือ
	ด้านตะวันตก	จดถนนสาย ค ฟากตะวันออก
๒.๗	ด้านเหนือ	จดถนนสาย ค ฟากตะวันตก
	ด้านตะวันออก	จดถนนกำแพงเพชร ฟากเหนือ และโครงการพัฒนาแม่น้ำปิง
จังหวัดกำแพงเพชร กรมชลประทาน		
	ด้านใต้	จดถนนสาย ข ๗ ฟากตะวันออก
	ด้านตะวันตก	จดถนนสาย ข ๘ ฟากใต้ และที่ว่าการอำเภอเมืองกำแพงเพชร
๒.๘	ด้านเหนือ	จดถนนกำแพงเพชร ฟากใต้
	ด้านตะวันออก	จดถนนราชดำเนิน ๒ ฟากใต้
	ด้านใต้	จดเขตโบราณสถานคูเมืองและกำแพงเมืองกำแพงเพชร
	ด้านตะวันตก	จดถนนสาย ค ฟากตะวันออก
๒.๙	ด้านเหนือ	จดถนนสาย ง ๑ ฟากใต้
	ด้านตะวันออก	จดถนนสาย ข ๑๐ ฟากตะวันตก
	ด้านใต้	จดถนนสาย ก ๑๓ ฟากเหนือ
	ด้านตะวันตก	จดถนนสาย ข ๑๑ ฟากตะวันออก
๒.๑๐	ด้านเหนือ	จดถนนกำแพงเพชร ฟากใต้
	ด้านตะวันออก	จดถนนสาย ค ฟากตะวันตก สำนักงานสาธารณสุข
จังหวัดกำแพงเพชร และการประปากำแพงเพชร การประปาส่วนภูมิภาค		

	ด้านใต้	จดถนนสาย ก ๑๑	พากเหนือ
	ด้านตะวันตก	จดถนนสาย ก ๑๑	พากตะวันออก
๒.๑๑	ด้านเหนือ	จดถนนสาย ก ๑๓	พากใต้
	ด้านตะวันออก	จดถนนราษฎร์รวมใจ	พากตะวันตก
	ด้านใต้	จดเส้นขนานระยะ ๒๕๐ เมตร	กับศูนย์กลางถนนสาย ก ๑๓

ถนนสาย ก ๑๔ พากเหนือ และฉาบป่นสถานวัดคูยาง

	ด้านตะวันตก	จดถนนสาย ข ๑๐	พากตะวันออก
๒.๑๒	ด้านเหนือ	จดถนนสาย ข ๔	พากใต้
	ด้านตะวันออก	จดถนนสาย ข ๕	พากตะวันตก
	ด้านใต้	จดเส้นขนานระยะ ๑๕๐ เมตร	กับศูนย์กลางทางหลวงแผ่นดิน

หมายเลข ๑๐๑

	ด้านตะวันตก	จดเส้นขนานระยะ ๒๕๐ เมตร	กับศูนย์กลางทางหลวงแผ่นดิน
--	-------------	-------------------------	----------------------------

หมายเลข ๑ (ถนนพหลโยธิน) ถนนสาย ก ๖ พากเหนือ และถนนสาย ก ๔ พากตะวันออก

๒.๑๓	ด้านเหนือ	จดถนนสาย ก ๗	พากใต้
	ด้านตะวันออก	จดวัดพระบรมธาตุเจดีย์าราม	โรงเรียนวัดพระบรมธาตุ

ถนนสาย ข ๔ พากใต้ ถนนสาย ข ๖ พากตะวันตก ถนนสาย ก ๖ พากเหนือ และเส้นตั้งฉากกับถนนสาย ก ๖ พากใต้ ที่จุดซึ่งถนนสาย ก ๖ บรรจบกับถนนสาย ข ๕ ไปทางทิศตะวันออกตามแนวถนนสาย ก ๖ เป็นระยะ ๕๔๐ เมตร

	ด้านใต้	จดเส้นขนานระยะ ๑๕๐ เมตร	กับศูนย์กลางทางหลวงแผ่นดิน
--	---------	-------------------------	----------------------------

หมายเลข ๑๐๑

	ด้านตะวันตก	จดถนนสาย ข ๕	พากตะวันออก
--	-------------	--------------	-------------

๒.๑๔ ด้านเหนือ จดเส้นตั้งฉากกับถนนสาย ข ๑๑ พากตะวันตก ที่จุดซึ่งถนนสาย ก ๑๖ บรรจบกับถนนสาย ข ๑๑ ไปทางทิศใต้ตามแนวถนนสาย ข ๑๑ เป็นระยะ ๑๔๐ เมตร ถนนสาย ข ๑๑ พากตะวันตก ถนนราชดำเนิน ๑ ซอย ๑๑ พากใต้ ถนนสาย ข ๑๓ พากตะวันตก โรงเรียนเทศบาล ๒ (วัดทุ่งสวน) ถนนทุ่งสวน พากตะวันออก และถนนสาย ก ๑๖ พากใต้

	ด้านตะวันออก	จดถนนสาย ข ๑๖	พากตะวันตก
	ด้านใต้	จดถนนราษฎร์รวมใจ	พากเหนือ
	ด้านตะวันตก	จดถนนสาย ค	พากตะวันออก

๒.๑๕ ด้านเหนือ จดเส้นตั้งฉากกับถนนสาย ข ๑๖ ฟากตะวันออก
ที่จุดซึ่งอยู่ห่างจากถนนสาย ก ๑๖ บรรจบกับถนนสาย ข ๑๖ ไปทางทิศใต้ตามแนวถนนสาย ข ๑๖
เป็นระยะ ๒๕๐ เมตร

ด้านตะวันออก จดถนนสาย ก ๑๖ ฟากตะวันตก
ด้านใต้ จดถนนราษฎร์รวมใจ ฟากเหนือ
ด้านตะวันตก จดถนนสาย ข ๑๖ ฟากตะวันออก

๒.๑๖ ด้านเหนือ จดถนนราษฎร์รวมใจ ฟากใต้

ด้านตะวันออก จดถนนสาย ข ๑๑ ฟากตะวันตก
ด้านใต้ จดโรงพยาบาลกำแพงเพชร
ด้านตะวันตก จดถนนสาย ข ๗ ฟากตะวันออก

๓. ที่ดินในบริเวณหมายเลข ๓.๑ ถึงหมายเลข ๓.๗ ที่กำหนดไว้เป็นสีแดง ให้เป็นที่ดิน
ประเภทพาณิชยกรรมและที่อยู่อาศัยหนาแน่นมาก มีรายการดังต่อไปนี้

๓.๑ ด้านเหนือ จดถนนสาย ข ๑ ฟากตะวันตก
ด้านตะวันออก จดถนนสาย ข ๑ ฟากตะวันตก
ด้านใต้ จดทางหลวงแผ่นดินหมายเลข ๑ (ถนนพหลโยธิน) ฟากเหนือ
ด้านตะวันตก จดถนนสาย ก ๒ ฟากตะวันออก
๓.๒ ด้านเหนือ จดถนนสาย ข ๔ ฟากใต้ และโรงเรียนบ้านนครชุม
ด้านตะวันออก จดถนนสาย ก ๔ ฟากตะวันตก
ด้านใต้ จดทางหลวงแผ่นดินหมายเลข ๑ (ถนนพหลโยธิน) ฟากเหนือ
ด้านตะวันตก จดถนนสาย ข ๑ ฟากตะวันออก
๓.๓ ด้านเหนือ จดถนนสาย ก ๑๔ ฟากใต้ และเส้นขนานระยะ ๒๕๐ เมตร

กับศูนย์กลางถนนสาย ก ๑๓

ด้านตะวันออก จดถนนราษฎร์รวมใจ ฟากตะวันตก
ด้านใต้ จดถนนเจริญสุข ฟากเหนือ
ด้านตะวันตก จดถนนสาย ข ๑๓ ฟากตะวันออก
๓.๔ ด้านเหนือ จดวัดเทพโมฬี และถนนสาย ก ๑๓ ฟากใต้
ด้านตะวันออก จดโรงเรียนวัดคูยาง และวัดคูยาง
ด้านใต้ จดถนนสาย ก ๑๔ ฟากเหนือ
ด้านตะวันตก จดถนนสาย ค ฟากตะวันออก

๓.๕ ด้านเหนือ	จดวัดเสด็จ และถนนสาย ก ๑๔ ปากใต้
ด้านตะวันออก	จดถนนสาย ข ๑๓ ปากตะวันตก
ด้านใต้	จดถนนสาย ข ๑๕ ปากเหนือ และวัดบาง
ด้านตะวันตก	จดถนนสาย ค ปากตะวันออก

๓.๖ ด้านเหนือ	จดถนนเจริญสุข ปากใต้
ด้านตะวันออก	จดถนนราษฎร์รวมใจ ปากตะวันตก
ด้านใต้	จดถนนสาย ก ๑๖ ปากตะวันออก เส้นตั้งฉากกับถนนสาย ข ๑๖

ปากตะวันออก ที่จุดซึ่งอยู่ห่างจากถนนสาย ก ๑๖ บรรจบกับถนนสาย ข ๑๖ ไปทางทิศใต้ ตามแนวถนนสาย ข ๑๖ เป็นระยะ ๒๕๐ เมตร

ด้านตะวันตก จดถนนสาย ข ๑๖ ปากตะวันออก

๓.๗ ด้านเหนือ จดถนนไม่ปรากฏชื่อ ปากใต้ ถนนสาย ข ๑๕ ปากใต้ และถนนเจริญสุข ปากใต้

ด้านตะวันออก จดถนนสาย ข ๑๖ ปากตะวันตก ถนนสาย ก ๑๖ ปากเหนือ และถนนทุ่งสวน ปากตะวันตก

ด้านใต้ จดถนนราชดำเนิน ๑ ซอย ๑๑ ปากเหนือ และเส้นตั้งฉากกับถนนสาย ข ๑๑ ปากตะวันตก ที่จุดซึ่งถนนสาย ก ๑๖ บรรจบกับถนนสาย ข ๑๑ ไปทางทิศใต้ ตามแนวถนนสาย ข ๑๑ เป็นระยะ ๑๔๐ เมตร

ด้านตะวันตก จดถนนสาย ค ปากตะวันออก

๔. ที่ดินในบริเวณหมายเลข ๔ ที่กำหนดไว้เป็นสีม่วงอ่อน ให้เป็นที่ดินประเภทอุตสาหกรรมเฉพาะกิจ มีรายการดังต่อไปนี้

ด้านเหนือ จดเส้นขนานระยะ ๘๐๐ เมตร กับศูนย์กลางทางหลวงแผ่นดิน หมายเลข ๑๑๕

ด้านตะวันออก จดเส้นตรงซึ่งเป็นแนวเดียวกับเส้นตั้งฉากกับทางหลวงแผ่นดิน หมายเลข ๑๑๕ ปากเหนือ ที่จุดซึ่งอยู่ห่างจากถนนเจริญสุขบรรจบกับทางหลวงแผ่นดินหมายเลข ๑๑๕ ไปทางทิศตะวันออกตามแนวทางหลวงแผ่นดินหมายเลข ๑๑๕ เป็นระยะ ๑,๘๐๐ เมตร

ด้านใต้ จดเส้นขนานระยะ ๒๐๐ เมตร กับศูนย์กลางทางหลวงแผ่นดิน หมายเลข ๑๑๕

ด้านตะวันตก จดเส้นตรงซึ่งเป็นแนวเดียวกับเส้นตั้งฉากกับทางหลวงแผ่นดิน หมายเลข ๑๑๕ ฟากเหนือ ที่จุดซึ่งอยู่ห่างจากถนนเจริญสุขบรรจบกับทางหลวงแผ่นดินหมายเลข ๑๑๕ ไปทางทิศตะวันออกตามแนวทางหลวงแผ่นดินหมายเลข ๑๑๕ เป็นระยะ ๘๐๐ เมตร

๕. ที่ดินในบริเวณหมายเลข ๕.๑ ถึงหมายเลข ๕.๑๓ ที่กำหนดไว้เป็นสีเขียว ให้เป็นที่ดินประเภทชนบทและเกษตรกรรม มีรายการดังต่อไปนี้

๕.๑ ด้านเหนือ จดเขตผังเมืองรวมด้านเหนือ ซึ่งเป็นเส้นตั้งฉากกับทางหลวงชนบท กพ. ๓๐๐๒ ฟากตะวันตก ที่จุดซึ่งอยู่ห่างจากถนนไม่ปรากฏชื่อ บรรจบกับทางหลวงชนบท กพ. ๓๐๐๒ ไปทางทิศตะวันออกเฉียงเหนือตามแนวทางหลวงชนบท กพ. ๓๐๐๒ เป็นระยะ ๔๑๕ เมตร

ด้านตะวันออก จดเขตปฏิรูปที่ดินเพื่อเกษตรกรรมตามพระราชกฤษฎีกา กำหนดเขตที่ดิน ในท้องที่ตำบลโกสัมพี ตำบลเพชรชมพู ตำบลลานดอกไม้ตก อำเภอโกสัมพีนคร และตำบลลานดอกไม้ ตำบลหนองปลิง ตำบลสระแก้ว ตำบลทรงธรรม ตำบลนครชุม ตำบลเทพนคร ตำบลนาบ่อคำ ตำบลท่าขุนราม ตำบลคลองแม่ลาย ตำบลคณสี ตำบลวังทอง ตำบลอ่างทอง ตำบลไตรตรึงษ์ ตำบลอำรุง อำเภอเมืองกำแพงเพชร จังหวัดกำแพงเพชร ให้เป็นเขตปฏิรูปที่ดิน พ.ศ. ๒๕๕๒ ทางหลวงชนบท กพ. ๓๐๐๒ ฟากตะวันตก เขตป่าสงวนแห่งชาติ ป่าแม่ระกา โรงเรียนชุมชนบ้านหนองปลิง และเขตโบราณสถานอุทยานประวัติศาสตร์

ด้านใต้ จดเขตโบราณสถานคูเมืองและกำแพงเมืองกำแพงเพชร

ด้านตะวันตก จดทางหลวงแผ่นดินหมายเลข ๑๐๗๙ ฟากตะวันออก ฝายส่งน้ำและบำรุงรักษาที่ ๒ โครงการส่งน้ำและบำรุงรักษาท่อทองแดง กรมชลประทาน และเส้นขนานระยะ ๔๐ เมตร กับริมฝั่งแม่น้ำปิง ฝั่งตะวันออก

ทั้งนี้ ยกเว้นบริเวณหมายเลข ๗.๔ ที่กำหนดไว้เป็นสีเขียวอ่อน บริเวณหมายเลข ๙.๔ ที่กำหนดไว้เป็นสีเขียวมะกอก บริเวณหมายเลข ๑๑.๒ และหมายเลข ๑๑.๓ ที่กำหนดไว้เป็นสีเทาอ่อน และบริเวณหมายเลข ๑๒.๑๖ และหมายเลข ๑๒.๑๗ ที่กำหนดไว้เป็นสีน้ำเงิน

๕.๒ ด้านเหนือ จดเขตปฏิรูปที่ดินเพื่อเกษตรกรรมตามพระราชกฤษฎีกา กำหนดเขตที่ดิน ในท้องที่ตำบลโกสัมพี ตำบลเพชรชมพู ตำบลลานดอกไม้ตก อำเภอโกสัมพีนคร และตำบลลานดอกไม้ ตำบลหนองปลิง ตำบลสระแก้ว ตำบลทรงธรรม ตำบลนครชุม ตำบลเทพนคร ตำบลนาบ่อคำ ตำบลท่าขุนราม ตำบลคลองแม่ลาย ตำบลคณสี ตำบลวังทอง ตำบลอ่างทอง ตำบลไตรตรึงษ์ ตำบลอำรุง อำเภอเมืองกำแพงเพชร จังหวัดกำแพงเพชร ให้เป็นเขตปฏิรูปที่ดิน พ.ศ. ๒๕๕๒

ด้านตะวันออก จดเขตผังเมืองรวมด้านตะวันออก ซึ่งเป็นเส้นตั้งฉากกับทางหลวงแผ่นดินหมายเลข ๑๑๕ ปากเหนือ ที่จุดซึ่งอยู่ห่างจากถนนเจริญสุขบรรจบกับทางหลวงแผ่นดินหมายเลข ๑๑๕ ไปทางทิศตะวันออกตามแนวทางหลวงแผ่นดินหมายเลข ๑๑๕ เป็นระยะ ๒,๕๐๐ เมตร

ด้านใต้ จดเขตปฏิรูปที่ดินเพื่อเกษตรกรรมตามพระราชกฤษฎีกากำหนดเขตที่ดิน ในท้องที่ตำบลโกสัมพี ตำบลเพชรชมพู ตำบลลานดอกไม้ตก อำเภอโกสัมพีนคร และตำบลลานดอกไม้ ตำบลหนองปลิง ตำบลสระแก้ว ตำบลทรงธรรม ตำบลนครชุม ตำบลเทพนคร ตำบลนาบ่อคำ ตำบลท่าขุนราม ตำบลคลองแม่ลาย ตำบลคณสี ตำบลวังทอง ตำบลอ่างทอง ตำบลไตรตรึงษ์ ตำบลอำมรงค์ อำเภอเมืองกำแพงเพชร จังหวัดกำแพงเพชร ให้เป็นเขตปฏิรูปที่ดิน พ.ศ. ๒๕๕๒

ด้านตะวันตก จดเขตปฏิรูปที่ดินเพื่อเกษตรกรรมตามพระราชกฤษฎีกากำหนดเขตที่ดิน ในท้องที่ตำบลโกสัมพี ตำบลเพชรชมพู ตำบลลานดอกไม้ตก อำเภอโกสัมพีนคร และตำบลลานดอกไม้ ตำบลหนองปลิง ตำบลสระแก้ว ตำบลทรงธรรม ตำบลนครชุม ตำบลเทพนคร ตำบลนาบ่อคำ ตำบลท่าขุนราม ตำบลคลองแม่ลาย ตำบลคณสี ตำบลวังทอง ตำบลอ่างทอง ตำบลไตรตรึงษ์ ตำบลอำมรงค์ อำเภอเมืองกำแพงเพชร จังหวัดกำแพงเพชร ให้เป็นเขตปฏิรูปที่ดิน พ.ศ. ๒๕๕๒

๕.๓ ด้านเหนือ จดเส้นขนานระยะ ๒๐๐ เมตร กับศูนย์กลางทางหลวงแผ่นดินหมายเลข ๑๑๒ เส้นขนานระยะ ๒๐๐ เมตร กับกึ่งกลางคลองท่อทองแดง และเขตปฏิรูปที่ดินเพื่อเกษตรกรรมตามพระราชกฤษฎีกากำหนดเขตที่ดิน ในท้องที่ตำบลโกสัมพี ตำบลเพชรชมพู ตำบลลานดอกไม้ตก อำเภอโกสัมพีนคร และตำบลลานดอกไม้ ตำบลหนองปลิง ตำบลสระแก้ว ตำบลทรงธรรม ตำบลนครชุม ตำบลเทพนคร ตำบลนาบ่อคำ ตำบลท่าขุนราม ตำบลคลองแม่ลาย ตำบลคณสี ตำบลวังทอง ตำบลอ่างทอง ตำบลไตรตรึงษ์ ตำบลอำมรงค์ อำเภอเมืองกำแพงเพชร จังหวัดกำแพงเพชร ให้เป็นเขตปฏิรูปที่ดิน พ.ศ. ๒๕๕๒

ด้านตะวันออก จดเขตผังเมืองรวมด้านตะวันออก ซึ่งเป็นเส้นตั้งฉากกับทางหลวงแผ่นดินหมายเลข ๑๑๕ ปากเหนือ ที่จุดซึ่งอยู่ห่างจากถนนเจริญสุขบรรจบกับทางหลวงแผ่นดินหมายเลข ๑๑๕ ไปทางทิศตะวันออกตามแนวทางหลวงแผ่นดินหมายเลข ๑๑๕ เป็นระยะ ๒,๕๐๐ เมตร

ด้านใต้ จดทางหลวงแผ่นดินหมายเลข ๑๑๕ ปากเหนือ

ด้านตะวันตก จดทางหลวงแผ่นดินหมายเลข ๑๑๒ ปากตะวันออก และทางหลวงแผ่นดินหมายเลข ๑๐๑ ปากตะวันออก

ทั้งนี้ ยกเว้นบริเวณหมายเลข ๔ ที่กำหนดไว้เป็นสีม่วงอ่อน

๕.๔ ด้านเหนือ จดทางหลวงแผ่นดินหมายเลข ๑๑๒ ปากใต้
 ด้านตะวันออก จดทางหลวงแผ่นดินหมายเลข ๑๑๒ ปากตะวันตก
 และสำนักงานเทศบาลเมืองกำแพงเพชร

ด้านใต้ จดถนนเจริญสุข ปากเหนือ
 ด้านตะวันตก จดเส้นขนานระยะ ๒๐๐ เมตร กับศูนย์กลางทางหลวงแผ่นดิน
 หมายเลข ๑๑๒ เส้นขนานระยะ ๕๐ เมตร กับกึ่งกลางคลองส่งน้ำ ทางหลวงแผ่นดินหมายเลข ๑๐๑
 ปากตะวันออก โรงเรียนบ้านบ่อสามแสน ถนนไม่ปรากฏชื่อ ปากใต้ เขตโบราณสถานอรัญญิก
 และเส้นขนานระยะ ๒๕๐ เมตร กับศูนย์กลางทางหลวงแผ่นดินหมายเลข ๑๑๒

ทั้งนี้ ยกเว้นบริเวณหมายเลข ๑.๓ และหมายเลข ๑.๕ ที่กำหนดไว้เป็นสี่เหลี่ยม
 และบริเวณหมายเลข ๙.๖ ที่กำหนดไว้เป็นสี่เหลี่ยมคอก

๕.๕ ด้านเหนือ จดเขตผังเมืองรวมด้านเหนือ ซึ่งเป็นเส้นตั้งฉากกับทางหลวงแผ่นดิน
 หมายเลข ๑ (ถนนพหลโยธิน) ปากตะวันออก ที่จุดซึ่งอยู่ห่างจากทางหลวงแผ่นดินหมายเลข ๑
 (ถนนพหลโยธิน) บรรจบกับคลองแม่คร้อ ไปทางทิศเหนือตามแนวทางหลวงแผ่นดินหมายเลข ๑
 (ถนนพหลโยธิน) เป็นระยะ ๑,๐๐๐ เมตร

ด้านตะวันออก จดเส้นขนานระยะ ๔๐ เมตร กับริมฝั่งแม่น้ำปิง ฝั่งตะวันตก
 และเส้นขนานระยะ ๖ เมตร กับริมฝั่งคลองแม่คร้อ ฝั่งเหนือ

ด้านใต้ จดเส้นตั้งฉากกับทางหลวงแผ่นดินหมายเลข ๑ (ถนนพหลโยธิน)
 ปากตะวันออก ที่จุดซึ่งอยู่ห่างจากถนนสาย ข ๓ บรรจบกับทางหลวงแผ่นดินหมายเลข ๑ (ถนนพหลโยธิน)
 ไปทางทิศตะวันตกเฉียงเหนือตามแนวทางหลวงแผ่นดินหมายเลข ๑ (ถนนพหลโยธิน) เป็นระยะ ๙๗๕ เมตร

ด้านตะวันตก จดทางหลวงแผ่นดินหมายเลข ๑ (ถนนพหลโยธิน) ปากตะวันออก
 การไฟฟ้าส่วนภูมิภาค สถานีไฟฟ้ากำแพงเพชร และสถานีไฟฟ้าย่อย การไฟฟ้าฝ่ายผลิตแห่งประเทศไทย

๕.๖ ด้านเหนือ จดเขตผังเมืองรวมด้านเหนือ ซึ่งเป็นเส้นตั้งฉากกับทางหลวงแผ่นดิน
 หมายเลข ๑ (ถนนพหลโยธิน) ปากตะวันตก ที่จุดซึ่งอยู่ห่างจากทางหลวงแผ่นดินหมายเลข ๑ (ถนนพหลโยธิน)
 ตัดกับคลองแม่คร้อ ไปทางทิศเหนือตามแนวทางหลวงแผ่นดินหมายเลข ๑ (ถนนพหลโยธิน) เป็นระยะ
 ๑,๐๐๐ เมตร

ด้านตะวันออก จดทางหลวงแผ่นดินหมายเลข ๑ (ถนนพหลโยธิน) ปากตะวันตก
 สำนักงานเทศบาลตำบลนครชุม เส้นตรงที่เป็นแนวเดียวกับเส้นตั้งฉากกับทางหลวงแผ่นดินหมายเลข ๑
 (ถนนพหลโยธิน) ปากตะวันตก ที่จุดซึ่งอยู่ห่างจากถนนสาย ข ๓ บรรจบกับทางหลวงแผ่นดิน
 หมายเลข ๑ (ถนนพหลโยธิน) ไปทางทิศตะวันตกเฉียงเหนือตามแนวทางหลวงแผ่นดินหมายเลข ๑

(ถนนพหลโยธิน) เป็นระยะ ๓๕๐ เมตร และเส้นขนานระยะ ๒๕๐ เมตร กับศูนย์กลางทางหลวงแผ่นดินหมายเลข ๑ (ถนนพหลโยธิน)

ด้านใต้ จดทางหลวงแผ่นดินหมายเลข ๑๑๑๖ ฟากเหนือ

ด้านตะวันตก จดเขตผังเมืองรวมด้านตะวันตก ซึ่งเป็นเส้นขนานระยะ

๑,๐๐๐ เมตร กับศูนย์กลางทางหลวงแผ่นดินหมายเลข ๑ (ถนนพหลโยธิน)

ทั้งนี้ ยกเว้นบริเวณหมายเลข ๗.๕ และหมายเลข ๗.๙ ที่กำหนดไว้เป็นสีเขียวอ่อน

๕.๗ ด้านเหนือ จดเขตโบราณสถานอุทยานประวัติศาสตร์

ด้านตะวันออก จดทางหลวงแผ่นดินหมายเลข ๑๐๑ ฟากตะวันตก

ด้านใต้ จดเขตโบราณสถานคูเมืองและกำแพงเมืองกำแพงเพชร

ทั้งนี้ ยกเว้นบริเวณหมายเลข ๑๐.๒๐ ที่กำหนดไว้เป็นสีน้ำเงิน

๕.๘ ด้านตะวันออก จดเส้นขนานระยะ ๔๐ เมตร กับริมฝั่งแม่น้ำปิง ฝั่งตะวันตก

ด้านใต้ จดเส้นขนานระยะ ๖ เมตร กับริมฝั่งคลองสวนหมาก ฝั่งเหนือ

ด้านตะวันตก จดเส้นขนานระยะ ๖ เมตร กับริมฝั่งคลองสวนหมาก ฝั่งตะวันออก

๕.๙ ด้านเหนือ จดทางหลวงแผ่นดินหมายเลข ๑๑๕ ฟากใต้

ด้านตะวันออก จดเขตผังเมืองรวมด้านตะวันออก ซึ่งเป็นเส้นตั้งฉาก

กับทางหลวงแผ่นดินหมายเลข ๑๑๕ ฟากใต้ ที่จุดซึ่งอยู่ห่างจากถนนเจริญสุขบรรจบกับทางหลวงแผ่นดินหมายเลข ๑๑๕ ไปทางทิศตะวันออกตามแนวทางหลวงแผ่นดินหมายเลข ๑๑๕ เป็นระยะ ๒,๕๐๐ เมตร

ด้านใต้ จดเขตผังเมืองรวมด้านใต้ ซึ่งเป็นเส้นตรงที่ลากต่อจาก

เส้นตั้งฉากระยะ ๑,๐๐๐ เมตร กับทางหลวงแผ่นดินหมายเลข ๑๑๕ ฟากใต้ ที่จุดซึ่งอยู่ห่างจากถนนเจริญสุข บรรจบกับทางหลวงแผ่นดินหมายเลข ๑๑๕ ไปทางทิศตะวันออกตามแนวทางหลวงแผ่นดิน

หมายเลข ๑๑๕ เป็นระยะ ๒,๕๐๐ เมตร ไปทางทิศตะวันตกเฉียงใต้จนบรรจบกับทางหลวงแผ่นดินหมายเลข ๑ (ถนนพหลโยธิน) ที่จุดซึ่งอยู่ห่างจากทางหลวงแผ่นดินหมายเลข ๑ (ถนนพหลโยธิน)

บรรจบกับทางหลวงแผ่นดินหมายเลข ๑๑๒ ไปทางทิศตะวันออกเฉียงใต้ตามแนวทางหลวงแผ่นดินหมายเลข ๑ (ถนนพหลโยธิน) เป็นระยะ ๓,๐๐๐ เมตร

ด้านตะวันตก จดเส้นขนานระยะ ๔๐ เมตร กับริมฝั่งแม่น้ำปิง ฝั่งตะวันออก

ถนนสาย ข ๗ ฟากตะวันออก และทางหลวงแผ่นดินหมายเลข ๑๑๒ ฟากตะวันออก

ทั้งนี้ ยกเว้นบริเวณหมายเลข ๑.๒๒ ที่กำหนดไว้เป็นสีเหลือง บริเวณหมายเลข ๙.๑๕

ที่กำหนดไว้เป็นสีเขียวมะกอก บริเวณหมายเลข ๑๑.๑๖ ที่กำหนดไว้เป็นสีเทาอ่อน และบริเวณหมายเลข ๑๒.๓๗ ที่กำหนดไว้เป็นสีน้ำเงิน

๕.๑๐ ด้านเหนือ จดถนนเจริญสุข ฟากใต้
 ด้านตะวันออก จดทางหลวงแผ่นดินหมายเลข ๑๑๒ ฟากตะวันตก
 ด้านใต้ จดถนนสาย ข ๗ ฟากตะวันออก และโรงเก็บสุรา
 กรมสรรพสามิต

ด้านตะวันตก จดเส้นขนานระยะ ๒๐๐ เมตร กับศูนย์กลางทางหลวงแผ่นดิน
 หมายเลข ๑๑๒ และศูนย์เครื่องจักรกลและพัสดุ กองการช่าง เทศบาลเมืองกำแพงเพชร

๕.๑๑ ด้านเหนือ จดทางหลวงแผ่นดินหมายเลข ๑๐๑ ฟากใต้ เขตโบราณสถาน
 ป้อมทุ่งเศรษฐี บริษัท กสท. โทรคมนาคม จำกัด (มหาชน) สำนักงานบริการลูกค้า กสท. กำแพงเพชร
 และเขตโบราณสถานวัดซุ่มกอ

ด้านตะวันออก จดเส้นขนานระยะ ๒๕๐ เมตร กับศูนย์กลางถนนสาย ข ๔
 เส้นขนานระยะ ๖ เมตร กับริมฝั่งคลองสาธารณะ ฝั่งเหนือและฝั่งใต้ มหาวิทยาลัยราชภัฏกำแพงเพชร
 และถนนสาย ข ๔ ฟากตะวันตก

ด้านใต้ จดทางหลวงแผ่นดินหมายเลข ๑๑๒ ฟากเหนือ และเขตปฏิรูปที่ดิน
 เพื่อเกษตรกรรมตามพระราชกฤษฎีกากำหนดเขตที่ดิน ในท้องที่ตำบลโกสัมพีนคร ตำบลเพชรชมพู ตำบลลานดอกไม้ตก
 อำเภอโกสัมพีนคร และตำบลลานดอกไม้ ตำบลหนองปลิง ตำบลสระแก้ว ตำบลทรงธรรม ตำบลนครชุม
 ตำบลเทพนคร ตำบลนาบ่อคำ ตำบลท่าขุนราม ตำบลคลองแม่ลาย ตำบลคณสี ตำบลวังทอง ตำบลอ่างทอง
 ตำบลไตรตรึงษ์ ตำบลอัมรงค์ อำเภอเมืองกำแพงเพชร จังหวัดกำแพงเพชร ให้เป็นเขตปฏิรูปที่ดิน
 พ.ศ. ๒๕๕๒

ด้านตะวันตก จดทางหลวงแผ่นดินหมายเลข ๑ (ถนนพหลโยธิน) ฟากตะวันออก
 ทั้งนี้ ยกเว้นบริเวณหมายเลข ๑.๒๐ ที่กำหนดไว้เป็นสี่เหลี่ยม บริเวณหมายเลข ๑๐.๑๓
 หมายเลข ๑๐.๑๔ หมายเลข ๑๐.๑๕ หมายเลข ๑๐.๑๖ และหมายเลข ๑๐.๑๗ ที่กำหนดไว้
 เป็นสี่น้ำตาลอ่อน และบริเวณหมายเลข ๑๑.๑๔ ที่กำหนดไว้เป็นสี่เทาอ่อน

๕.๑๒ ด้านเหนือ จดทางหลวงแผ่นดินหมายเลข ๑๑๑๖ ฟากใต้
 ด้านตะวันออก จดทางหลวงแผ่นดินหมายเลข ๑ (ถนนพหลโยธิน) ฟากตะวันตก
 วัดทุ่งเศรษฐี และโรงเรียนบ้านทุ่งเศรษฐี

ด้านใต้ จดเขตปฏิรูปที่ดินเพื่อเกษตรกรรมตามพระราชกฤษฎีกา
 กำหนดเขตที่ดิน ในท้องที่ตำบลโกสัมพีนคร ตำบลเพชรชมพู ตำบลลานดอกไม้ตก อำเภอโกสัมพีนคร
 และตำบลลานดอกไม้ ตำบลหนองปลิง ตำบลสระแก้ว ตำบลทรงธรรม ตำบลนครชุม ตำบลเทพนคร

ตำบลนาบ่อคำ ตำบลท่าขุนราม ตำบลคลองแม่ลาย ตำบลคณสี ตำบลวังทอง ตำบลอ่างทอง ตำบลไตรตรึงษ์ ตำบลธำมรงค์ อำเภอเมืองกำแพงเพชร จังหวัดกำแพงเพชร ให้เป็นเขตปฏิรูปที่ดิน พ.ศ. ๒๕๕๒

ด้านตะวันตก จดเขตผังเมืองรวมด้านตะวันตก ซึ่งเป็นเส้นขนานระยะ ๑,๐๐๐ เมตร กับศูนย์กลางทางหลวงแผ่นดินหมายเลข ๑ (ถนนพหลโยธิน)

๕.๑๓ ด้านเหนือ จดเขตปฏิรูปที่ดินเพื่อเกษตรกรรมตามพระราชกฤษฎีกากำหนดเขตที่ดิน ในท้องที่ตำบลโกสัมพี ตำบลเพชรชมพู ตำบลลานดอกไม้ตก อำเภอโกสัมพีนคร และตำบลลานดอกไม้ ตำบลหนองปลิง ตำบลสระแก้ว ตำบลทรงธรรม ตำบลนครชุม ตำบลเทพนคร ตำบลนาบ่อคำ ตำบลท่าขุนราม ตำบลคลองแม่ลาย ตำบลคณสี ตำบลวังทอง ตำบลอ่างทอง ตำบลไตรตรึงษ์ ตำบลธำมรงค์ อำเภอเมืองกำแพงเพชร จังหวัดกำแพงเพชร ให้เป็นเขตปฏิรูปที่ดิน พ.ศ. ๒๕๕๒ และทางหลวงแผ่นดินหมายเลข ๑๑๒ ฟากใต้

ด้านตะวันออก จดเส้นขนานระยะ ๔๐ เมตร กับริมฝั่งแม่น้ำปิง ฝั่งตะวันตก โรงเรียนวัดวังยาง และวัดวังยาง

ด้านใต้ จดเขตผังเมืองรวมด้านใต้ ซึ่งเป็นเส้นตรงที่ลากต่อจากเส้นตั้งฉากระยะ ๑,๐๐๐ เมตร กับทางหลวงแผ่นดินหมายเลข ๑ (ถนนพหลโยธิน) ที่จุดซึ่งอยู่ห่างจากทางหลวงแผ่นดินหมายเลข ๑ (ถนนพหลโยธิน) บรรจบกับทางหลวงแผ่นดินหมายเลข ๑๑๒ ไปทางทิศตะวันออกเฉียงใต้ตามแนวทางหลวงแผ่นดินหมายเลข ๑ (ถนนพหลโยธิน) เป็นระยะ ๓,๐๐๐ เมตร

ด้านตะวันตก จดทางหลวงแผ่นดินหมายเลข ๑ (ถนนพหลโยธิน) ฟากตะวันออก

๖. ที่ดินในบริเวณหมายเลข ๖.๑ ถึงหมายเลข ๖.๓ ที่กำหนดไว้เป็นสี่เหลี่ยมมีกรอบและเส้นทแยงสีน้ำตาล ให้เป็นที่ดินประเภทปฏิรูปที่ดินเพื่อเกษตรกรรม มีรายการดังต่อไปนี้

๖.๑ เขตปฏิรูปที่ดินเพื่อเกษตรกรรมตามพระราชกฤษฎีกากำหนดเขตที่ดิน ในท้องที่ตำบลโกสัมพี ตำบลเพชรชมพู ตำบลลานดอกไม้ตก อำเภอโกสัมพีนคร และตำบลลานดอกไม้ ตำบลหนองปลิง ตำบลสระแก้ว ตำบลทรงธรรม ตำบลนครชุม ตำบลเทพนคร ตำบลนาบ่อคำ ตำบลท่าขุนราม ตำบลคลองแม่ลาย ตำบลคณสี ตำบลวังทอง ตำบลอ่างทอง ตำบลไตรตรึงษ์ ตำบลธำมรงค์ อำเภอเมืองกำแพงเพชร จังหวัดกำแพงเพชร ให้เป็นเขตปฏิรูปที่ดิน พ.ศ. ๒๕๕๒

๖.๒ เขตปฏิรูปที่ดินเพื่อเกษตรกรรมตามพระราชกฤษฎีกากำหนดเขตที่ดิน ในท้องที่ตำบลโกสัมพี ตำบลเพชรชมพู ตำบลลานดอกไม้ตก อำเภอโกสัมพีนคร และตำบลลานดอกไม้ ตำบลหนองปลิง ตำบลสระแก้ว ตำบลทรงธรรม ตำบลนครชุม ตำบลเทพนคร ตำบลนาบ่อคำ ตำบลท่าขุนราม

ตำบลคลองแม่ลาย ตำบลคณที ตำบลวังทอง ตำบลอ่างทอง ตำบลไตรตรังษ์ ตำบลอำมรงค์
อำเภอเมืองกำแพงเพชร จังหวัดกำแพงเพชร ให้เป็นเขตปฏิรูปที่ดิน พ.ศ. ๒๕๕๒

๖.๓ เขตปฏิรูปที่ดินเพื่อเกษตรกรรมตามพระราชกฤษฎีกากำหนดเขตที่ดิน ในท้องที่ตำบลโกสัมพี
ตำบลเพชรชมพู ตำบลลานดอกไม้ตก อำเภอโกสัมพีนคร และตำบลลานดอกไม้ ตำบลหนองปลิง
ตำบลสระแก้ว ตำบลทรงธรรม ตำบลนครชุม ตำบลเทพนคร ตำบลนาบ่อคำ ตำบลท่าขุนราม
ตำบลคลองแม่ลาย ตำบลคณที ตำบลวังทอง ตำบลอ่างทอง ตำบลไตรตรังษ์ ตำบลอำมรงค์
อำเภอเมืองกำแพงเพชร จังหวัดกำแพงเพชร ให้เป็นเขตปฏิรูปที่ดิน พ.ศ. ๒๕๕๒

๗. ที่ดินในบริเวณหมายเลข ๗.๑ ถึงหมายเลข ๗.๑๗ ที่กำหนดไว้เป็นสีเขียวอ่อน ให้เป็นที่ดิน
ประเภทที่โล่งเพื่อนันทนาการและการรักษาคุณภาพสิ่งแวดล้อม มีรายการดังต่อไปนี้

๗.๑ ด้านเหนือ จุดเขตผังเมืองรวมด้านเหนือ ซึ่งเป็นเส้นตั้งฉากกับทางหลวงชนบท
กพ. ๓๐๐๒ พากตะวันตก ที่จุดซึ่งอยู่ห่างจากถนนไม่ปรากฏชื่อ บรรจบกับทางหลวงชนบท กพ. ๓๐๐๒
ไปทางทิศตะวันตกเฉียงเหนือตามแนวทางหลวงชนบท กพ. ๓๐๐๒ เป็นระยะ ๔๑๕ เมตร

ด้านตะวันออก จุดเส้นขนานระยะ ๔๐ เมตร กับริมฝั่งแม่น้ำปิง ฝั่งตะวันออก
ด้านใต้ จุดเขตเทศบาลเมืองกำแพงเพชร ระหว่างหลักเขตที่ ๑
กับหลักเขตที่ ๒

ด้านตะวันตก จุดแม่น้ำปิง ฝั่งตะวันออก

๗.๒ เกาะกลางแม่น้ำปิง ซึ่งอยู่ระหว่างเขตผังเมืองรวมด้านเหนือ และเขตเทศบาล
เมืองกำแพงเพชร ระหว่างหลักเขตที่ ๑ กับหลักเขตที่ ๒

๗.๓ ด้านเหนือ จุดเขตผังเมืองรวมด้านเหนือ ซึ่งเป็นเส้นตั้งฉากกับทางหลวงแผ่นดิน
หมายเลข ๑ (ถนนพหลโยธิน) พากตะวันออก ที่จุดซึ่งอยู่ห่างจากทางหลวงแผ่นดินหมายเลข ๑
(ถนนพหลโยธิน) ตัดกับคลองแม่คร้อ ไปทางทิศเหนือตามแนวทางหลวงแผ่นดินหมายเลข ๑ (ถนนพหลโยธิน)
เป็นระยะ ๑,๐๐๐ เมตร

ด้านตะวันออก จุดแม่น้ำปิง ฝั่งตะวันตก

ด้านใต้ จุดสะพานข้ามแม่น้ำปิง (สะพานกำแพงเพชร)

ด้านตะวันตก จุดเส้นขนานระยะ ๔๐ เมตร กับริมฝั่งแม่น้ำปิง ฝั่งตะวันตก

๗.๔ ที่สาธารณประโยชน์หนองปลิง

๗.๕ ด้านเหนือ จุดเขตผังเมืองรวมด้านเหนือ ซึ่งเป็นเส้นตั้งฉากระยะ ๑,๐๐๐ เมตร
กับทางหลวงแผ่นดินหมายเลข ๑ (ถนนพหลโยธิน) พากตะวันตก ที่จุดซึ่งอยู่ห่างจากทางหลวงแผ่นดิน

หมายเลข ๑ (ถนนพหลโยธิน) ตัดกับคลองแม่คร้อ ไปทางทิศเหนือตามแนวทางหลวงแผ่นดิน
หมายเลข ๑ (ถนนพหลโยธิน) เป็นระยะ ๑,๐๐๐ เมตร

ด้านตะวันออก จดเส้นขนานระยะ ๖ เมตร กับริมฝั่งคลองแม่คร้อ
ฝั่งตะวันออก

ด้านใต้ จดถนนสาย ข ๓ ฟากเหนือ

ด้านตะวันตก จดเส้นขนานระยะ ๖ เมตร กับริมฝั่งคลองแม่คร้อ
ฝั่งตะวันตก

๗.๖ ด้านเหนือ จดเขตเทศบาลเมืองกำแพงเพชร ระหว่างหลักเขตที่ ๑
กับหลักเขตที่ ๒

ด้านตะวันออก จดเส้นขนานระยะ ๔๐ เมตร กับริมฝั่งแม่น้ำปิง ฝั่งตะวันออก

ด้านใต้ จดถนนกำแพงเพชร ฟากเหนือ

ด้านตะวันตก จดแม่น้ำปิง ฝั่งตะวันออก

๗.๗ ด้านเหนือ จดเส้นขนานระยะ ๖ เมตร กับริมฝั่งคลองแม่คร้อ ฝั่งใต้
และเส้นขนานระยะ ๖ เมตร กับริมฝั่งคลองแม่คร้อ ฝั่งตะวันออก

ด้านตะวันออก จดเส้นขนานระยะ ๖ เมตร กับริมฝั่งคลองแม่คร้อ ฝั่งตะวันออก

ด้านใต้ จดเส้นขนานระยะ ๔๐ เมตร กับริมฝั่งแม่น้ำปิง ฝั่งตะวันตก

ด้านตะวันตก จดเส้นขนานระยะ ๖ เมตร กับริมฝั่งคลองแม่คร้อ ฝั่งตะวันตก

๗.๘ เกาะกลางแม่น้ำปิง ซึ่งอยู่ระหว่างเขตเทศบาลเมืองกำแพงเพชร หลักเขตที่ ๑
กับหลักเขตที่ ๒ และสะพานข้ามแม่น้ำปิง (สะพานกำแพงเพชร)

๗.๙ ด้านเหนือ จดทางหลวงแผ่นดินหมายเลข ๑ (ถนนพหลโยธิน) ฟากตะวันตก

ด้านตะวันออก จดเส้นขนานระยะ ๖ เมตร กับริมฝั่งคลองสวนหมาก
ฝั่งตะวันออก

ด้านใต้ จดทางหลวงแผ่นดินหมายเลข ๑๑๑๖ ฟากเหนือ

ด้านตะวันตก จดเส้นขนานระยะ ๖ เมตร กับริมฝั่งคลองสวนหมาก
ฝั่งตะวันตก

๗.๑๐ ด้านเหนือ จดถนนกำแพงเพชร ฟากใต้

ด้านตะวันออก จดถนนสาย ก ๑๑ ฟากตะวันตก และถนนสาย ค ฟากตะวันตก

ด้านใต้ จดถนนราษฎร์รวมใจ ฟากเหนือ

ด้านตะวันตก จดถนนสาย ข ๗ ฟากตะวันออก

- ๗.๑๑ ด้านเหนือ จดถนนกำแพงเพชร ปากใต้
 ด้านตะวันออก จดถนนสาย ข ๗ ปากตะวันตก
 ด้านใต้ จดสะพานข้ามแม่น้ำปิง (สะพานใหม่ ถนนเลี่ยงเมือง)
 ด้านตะวันตก จดแม่น้ำปิง ฝั่งตะวันออก
- ๗.๑๒ ด้านเหนือ จดทางหลวงแผ่นดินหมายเลข ๑๐๑ ปากใต้
 ด้านตะวันออก จดแม่น้ำปิง ฝั่งตะวันตก
 ด้านใต้ จดทางหลวงแผ่นดินหมายเลข ๑๑๒ ปากเหนือ
 ด้านตะวันตก จดเส้นขนานระยะ ๔๐ เมตร กับริมฝั่งแม่น้ำปิง ฝั่งตะวันตก
- ๗.๑๓ เกาะกลางแม่น้ำ ซึ่งตั้งอยู่ระหว่างสะพานข้ามแม่น้ำปิง (สะพานกำแพงเพชร) กับสะพานข้ามแม่น้ำปิง (สะพานใหม่ ถนนเลี่ยงเมือง)
- ๗.๑๔ ด้านเหนือ จดทางหลวงแผ่นดินหมายเลข ๑๑๑๖ ปากใต้
 ด้านตะวันออก จดเส้นขนานระยะ ๖ เมตร กับริมฝั่งคลองสาธารณะ ฝั่งตะวันออก
 ด้านใต้ จดเส้นขนานระยะ ๔๐ เมตร กับริมฝั่งแม่น้ำปิง ฝั่งตะวันตก
 ด้านตะวันตก จดเส้นขนานระยะ ๖ เมตร กับริมฝั่งคลองสาธารณะ ฝั่งตะวันตก
- ๗.๑๕ ด้านเหนือ จดทางหลวงแผ่นดินหมายเลข ๑๑๒ ปากใต้
 ด้านตะวันออก จดถนนสาย ข ๗ ปากตะวันตก และเส้นขนานระยะ ๔๐ เมตร
 กับริมฝั่งแม่น้ำปิง ฝั่งตะวันออก
 ด้านใต้ จดเขตผังเมืองรวมด้านใต้ ซึ่งเป็นเส้นตรงที่ต่อจากเส้นตั้งฉาก
 ระยะ ๑,๐๐๐ เมตร กับทางหลวงแผ่นดินหมายเลข ๑ (ถนนพหลโยธิน) ปากตะวันตก ที่จุดซึ่งอยู่ห่างจาก
 ทางหลวงแผ่นดินหมายเลข ๑ (ถนนพหลโยธิน) บรรจบกับทางหลวงแผ่นดินหมายเลข ๑๑๒ ไปทาง
 ทิศตะวันออกเฉียงใต้ตามแนวทางหลวงแผ่นดินหมายเลข ๑ (ถนนพหลโยธิน) เป็นระยะ ๓,๐๐๐ เมตร
- ๗.๑๖ ด้านเหนือ จดทางหลวงแผ่นดินหมายเลข ๑๑๒ ปากใต้
 ด้านตะวันออก จดแม่น้ำปิง ฝั่งตะวันตก
 ด้านใต้ จดเขตผังเมืองรวมด้านใต้ ซึ่งเป็นเส้นตรงที่ต่อจากเส้นตั้งฉาก
 ระยะ ๑,๐๐๐ เมตร กับทางหลวงแผ่นดินหมายเลข ๑ (ถนนพหลโยธิน) ปากตะวันตก ที่จุดซึ่งอยู่ห่างจาก
 ทางหลวงแผ่นดินหมายเลข ๑ (ถนนพหลโยธิน) บรรจบกับทางหลวงแผ่นดินหมายเลข ๑๑๒ ไปทาง
 ทิศตะวันออกเฉียงใต้ตามแนวทางหลวงแผ่นดินหมายเลข ๑ (ถนนพหลโยธิน) เป็นระยะ ๓,๐๐๐ เมตร

ด้านตะวันตก จนสิ้นขนานระยะ ๔๐ เมตร กัปริมฝั่งแม่น้ำปิง ฝั่งตะวันตก และโรงเรียนวัดวังยาง

๗.๑๗ เกาะกลางแม่น้ำปิง ซึ่งอยู่ระหว่างสะพานแม่น้ำปิง สะพานใหม่ (ถนนเลี้ยวเมือง) กับเขตผังเมืองรวมด้านใต้ ซึ่งเป็นเส้นตรงที่ต่อจากเส้นตั้งฉากระยะ ๑,๐๐๐ เมตร กับทางหลวงแผ่นดิน หมายเลข ๑ (ถนนพหลโยธิน) พากตะวันตก ที่จุดซึ่งอยู่ห่างจากทางหลวงแผ่นดินหมายเลข ๑ (ถนนพหลโยธิน) บรรจบกับทางหลวงแผ่นดินหมายเลข ๑๑๒ ไปทางทิศตะวันออกเฉียงใต้ตามแนวทางหลวงแผ่นดิน หมายเลข ๑ (ถนนพหลโยธิน) เป็นระยะ ๓,๐๐๐ เมตร

๘. ที่ดินในบริเวณหมายเลข ๘ ที่กำหนดไว้เป็นสีเขียวอ่อนมีเส้นทแยงสีขาว ให้เป็นที่ดิน ประเภทอนุรักษ์ป่าไม้ เป็นเขตป่าสงวนแห่งชาติ ป่าแม่ระกา

๙. ที่ดินในบริเวณหมายเลข ๙.๑ ถึงหมายเลข ๙.๑๗ ที่กำหนดไว้เป็นสีเขียวมะกอก ให้เป็นที่ดิน ประเภทสถาบันการศึกษา มีรายการดังต่อไปนี้

- ๙.๑ โรงเรียนบ้านน้ำดิบ
- ๙.๒ โรงเรียนชุมชนบ้านหนองปลิง
- ๙.๓ โรงเรียนบ้านบ่อสามแสน
- ๙.๔ วิทยาลัยสารพัดช่างกำแพงเพชร
- ๙.๕ โรงเรียนเทศบาล ๓ (อินทร์มพรรักษ์ บุญประคองพิทยาคม)
- ๙.๖ โรงเรียนอนุบาลกำแพงเพชร
- ๙.๗ โรงเรียนวัชรวิทยา
- ๙.๘ โรงเรียนบ้านนครชุม
- ๙.๙ โรงเรียนเทศบาล ๑ (เกริกกฤตยาอุปถัมภ์) และโรงเรียนอนุบาลองอาจ
- ๙.๑๐ โรงเรียนวัดพระบรมธาตุ
- ๙.๑๑ โรงเรียนวัดคูยาง
- ๙.๑๒ โรงเรียนวัชรปราการพิทยาคม
- ๙.๑๓ โรงเรียนเทศบาล ๒ (วัดทุ่งสวน)
- ๙.๑๔ มหาวิทยาลัยราชภัฏกำแพงเพชร
- ๙.๑๕ โรงเรียนเทศบาล ๔ (อินทร์ - ชุ่ม ดีสารอุปถัมภ์)
- ๙.๑๖ โรงเรียนบ้านทุ่งเศรษฐี
- ๙.๑๗ โรงเรียนวัดวังยาง

๑๐. ที่ดินในบริเวณหมายเลข ๑๐.๑ ถึงหมายเลข ๑๐.๑๗ ที่กำหนดไว้เป็นสีน้ำตาลอ่อน ให้เป็นที่ดินประเภทอนุรักษ์เพื่อส่งเสริมเอกลักษณ์ศิลปวัฒนธรรมไทย มีรายการดังต่อไปนี้

- ๑๐.๑ เขตโบราณสถานอรัญญิก
- ๑๐.๒ เขตโบราณสถานอุทยานประวัติศาสตร์
- ๑๐.๓ เขตโบราณสถานวัดดงหวาย
- ๑๐.๔ เขตโบราณสถานวัดนาควัชรโสภณ (วัดช้าง)
- ๑๐.๕ เขตโบราณสถานคูเมืองและกำแพงเมืองกำแพงเพชร
- ๑๐.๖ เขตโบราณสถานวัดนาควัชรโสภณ
- ๑๐.๗ เขตโบราณสถานวัดตาเถรชีเกวียน
- ๑๐.๘ เขตโบราณสถานวัดป่าไผ่
- ๑๐.๙ เขตโบราณสถานวัดไร่ถั่ว
- ๑๐.๑๐ เขตโบราณสถานวัดกะโลทัย
- ๑๐.๑๑ เขตโบราณสถานป้อมทุ่งเศรษฐี
- ๑๐.๑๒ เขตโบราณสถานวัดขุ่มกอ
- ๑๐.๑๓ เขตโบราณสถานวัดเจติยกลางทุ่ง
- ๑๐.๑๔ เขตโบราณสถานวัดหนองพิกุล
- ๑๐.๑๕ เขตโบราณสถานวัดหนองยายช่วย
- ๑๐.๑๖ เขตโบราณสถานวัดหนองลิงกา
- ๑๐.๑๗ เขตโบราณสถานวัดหม่องกาเล

๑๑. ที่ดินในบริเวณหมายเลข ๑๑.๑ ถึงหมายเลข ๑๑.๑๗ ที่กำหนดไว้เป็นสีเทาอ่อน ให้เป็นที่ดินประเภทสถาบันศาสนา มีรายการดังต่อไปนี้

- ๑๑.๑ วัดศรีโยธิน
- ๑๑.๒ วัดราชพฤกษ์ศรีธาราม
- ๑๑.๓ เมรุวัดราชพฤกษ์ศรีธาราม
- ๑๑.๔ วัดบ่อสามแสน
- ๑๑.๕ วัดนาควัชรโสภณ (วัดช้าง)
- ๑๑.๖ วัดสว่างอารมณ์
- ๑๑.๗ วัดพระบรมธาตุเจติยาราม

- ๑๑.๘ วัดเทพโมฬี
- ๑๑.๙ วัดคูยาง
- ๑๑.๑๐ ฌาปนสถานวัดคูยาง
- ๑๑.๑๑ วัดเสด็จ
- ๑๑.๑๒ วัดบาง
- ๑๑.๑๓ วัดกำแพงเพชร
- ๑๑.๑๔ วัดพิบูล
- ๑๑.๑๕ วัดทุ่งเศรษฐี
- ๑๑.๑๖ วัดหงส์ทองดอนไพรวัลย์
- ๑๑.๑๗ วัดวังยาง

๑๒. ที่ดินในบริเวณหมายเลข ๑๒.๑ ถึงหมายเลข ๑๒.๓๙ ที่กำหนดไว้เป็นสีน้ำเงิน ให้เป็นที่ดินสถาบันราชการ การสาธารณูปโภคและสาธารณูปการ มีรายการดังต่อไปนี้

- ๑๒.๑ โรงพยาบาลส่งเสริมสุขภาพตำบลบ้านน้ำดิบ
- ๑๒.๒ สถานีวนวิจัยกำแพงเพชร
- ๑๒.๓ ศูนย์ราชการจังหวัดกำแพงเพชร
- ๑๒.๔ การประปาหนองปลิง
- ๑๒.๕ ที่ทำการองค์การบริหารส่วนตำบลหนองปลิง
- ๑๒.๖ สำนักงานประกันสังคมจังหวัดกำแพงเพชร
- ๑๒.๗ สำนักชลประทานที่ ๔
- ๑๒.๘ ศูนย์ป้องกันและบรรเทาสาธารณภัยเขต ๘ กำแพงเพชร
- ๑๒.๙ ศูนย์เมล็ดพันธุ์ข้าวกำแพงเพชร
- ๑๒.๑๐ สำนักงานทางหลวงชนบทจังหวัดกำแพงเพชร
- ๑๒.๑๑ สำนักงานขนส่งจังหวัดกำแพงเพชร
- ๑๒.๑๒ ศูนย์ปฏิบัติการพิเศษกำแพงเพชร
- ๑๒.๑๓ บริษัท ทีโอที จำกัด (มหาชน)
- ๑๒.๑๔ เรือนจำกลางกำแพงเพชร
- ๑๒.๑๕ ศูนย์การศึกษาออกโรงเรียนจังหวัดกำแพงเพชร
- ๑๒.๑๖ สถานีประมงน้ำจืดจังหวัดกำแพงเพชร

๑๒.๑๗ สำนักงานประมงจังหวัดกำแพงเพชร และสำนักงานปศุสัตว์จังหวัดกำแพงเพชร

๑๒.๑๘ การไฟฟ้าส่วนภูมิภาค สถานีไฟฟ้ากำแพงเพชร และสถานีไฟฟ้าย่อย การไฟฟ้าฝ่ายผลิตแห่งประเทศไทย

๑๒.๑๙ ฝ่ายส่งน้ำและบำรุงรักษาที่ ๒ โครงการส่งน้ำและบำรุงรักษาท่อทองแดง กรมชลประทาน

๑๒.๒๐ สถานีวิทยุกระจายเสียงภาค เอฟ เอ็ม

๑๒.๒๑ การประปากำแพงเพชร การประปาสวนภูมิภาค

๑๒.๒๒ สำนักงานเทศบาลตำบลนครชุม

๑๒.๒๓ ที่ว่าการอำเภอเมืองกำแพงเพชร

๑๒.๒๔ สำนักงานเทศบาลเมืองกำแพงเพชร (เก่า)

๑๒.๒๕ สำนักงานสาธารณสุขจังหวัดกำแพงเพชร

๑๒.๒๖ สำนักงานการประถมศึกษาจังหวัดกำแพงเพชร ห้องสมุดประชาชน และบ้านพักข้าราชการ

๑๒.๒๗ โครงการพัฒนาแม่น้ำปิงจังหวัดกำแพงเพชร กรมชลประทาน

๑๒.๒๘ หมวดการทางนครชุม แขวงการทางกำแพงเพชร

๑๒.๒๙ การประปากำแพงเพชร การประปาสวนภูมิภาค

๑๒.๓๐ สำนักงานเทศบาลเมืองกำแพงเพชร

๑๒.๓๑ สถานีขนส่งผู้โดยสารจังหวัดกำแพงเพชร

๑๒.๓๒ บริษัท กสท. โทรคมนาคม จำกัด (มหาชน) สำนักงานบริการลูกค้า กสท. กำแพงเพชร

๑๒.๓๓ โรงพยาบาลกำแพงเพชร

๑๒.๓๔ ที่ทำการงานรักษาความสะอาด กองอนามัยและสิ่งแวดล้อม เทศบาลเมืองกำแพงเพชร

๑๒.๓๕ ศูนย์เครื่องจักรกลและวัสดุ กองการช่าง เทศบาลเมืองกำแพงเพชร

๑๒.๓๖ โรงเก็บสุรากรมสรรพสามิต

๑๒.๓๗ โรงฆ่าสัตว์เทศบาลเมืองกำแพงเพชร

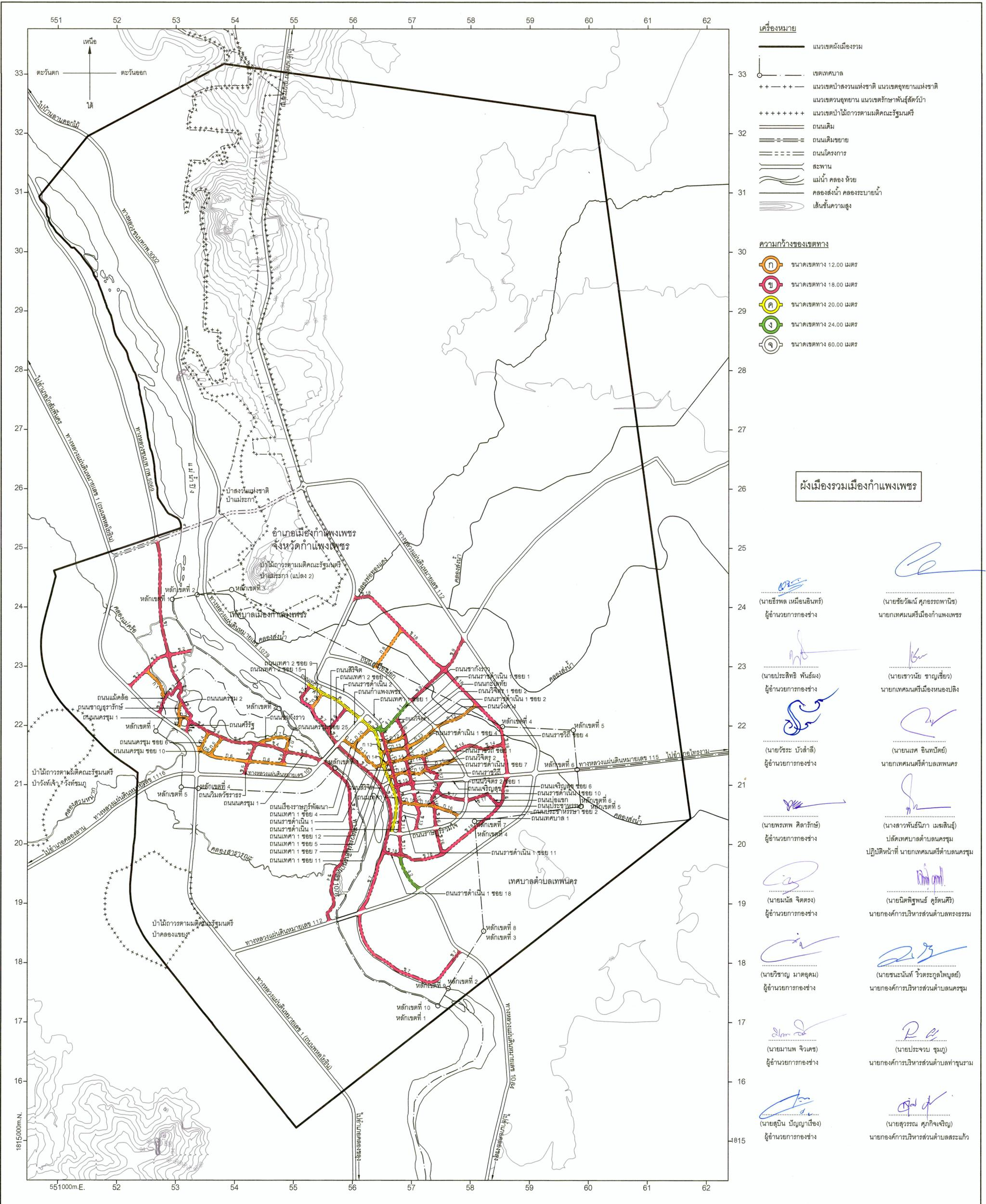
๑๒.๓๘ สำนักงานการปฏิรูปที่ดินจังหวัดกำแพงเพชร

๑๒.๓๙ แขวงทางหลวงกำแพงเพชร

แผนผังแสดงโครงการคมนาคมและขนส่งท้ายกฎกระทรวง
ให้ใช้บังคับผังเมืองรวมเมืองกำแพงเพชร

พ.ศ. 2562

มาตราส่วน 1 : 30,000



เครื่องหมาย

- แนวเขตผังเมืองรวม
- เขตเทศบาล
- ++ --- -- แนวเขตปาลงวนแห่งชาติ แนวเขตอุทยานแห่งชาติ
- -- -- -- -- แนวเขตวนอุทยาน แนวเขตรักษาพันธุ์สัตว์ป่า
- +++++ แนวเขตป่าไม้ถาวรตามมติคณะรัฐมนตรี
- == ถนนเดิม
- === ถนนเดิมขยาย
- -- -- -- -- ถนนโครงการ
- -- -- -- -- สะพาน
- -- -- -- -- แม่น้ำ คลอง ห้วย
- -- -- -- -- คลองส่งน้ำ คลองระบายน้ำ
- -- -- -- -- เส้นชั้นความสูง

ความกว้างของเขตทาง

- ก ขนาดเขตทาง 12.00 เมตร
- ข ขนาดเขตทาง 18.00 เมตร
- ค ขนาดเขตทาง 20.00 เมตร
- ง ขนาดเขตทาง 24.00 เมตร
- จ ขนาดเขตทาง 60.00 เมตร

ผังเมืองรวมเมืองกำแพงเพชร

- | | |
|---|---|
| | |
| (นายนิรท เหมอินอินทร์)
ผู้อำนวยการกองช่าง | (นายชัยวัฒน์ ชาญพรดิษฐ์)
นายกเทศมนตรีเมืองกำแพงเพชร |
| | |
| (นายประสิทธิ์ พันธุ์ฝง)
ผู้อำนวยการกองช่าง | (นายชาวนัย ชาญชัย)
นายกเทศมนตรีเมืองหนองปลิง |
| | |
| (นายวิเชษฐ์ ปราสาทสิทธิ์)
ผู้อำนวยการกองช่าง | (นายเนตร อินทปัติย์)
นายกเทศมนตรีตำบลเทพนคร |
| | |
| (นายประเทพ ศิลจักรักษ์)
ผู้อำนวยการกองช่าง | (นางสาวพนัสนิภา เมษสินธุ์)
ปลัดเทศบาลตำบลนครชุม
ปฏิบัติหน้าที่ นายกเทศมนตรีตำบลนครชุม |
| | |
| (นายนิมิต จิตตรง)
ผู้อำนวยการกองช่าง | (นายนิมิตพิรุทธิ์ คุรัตน์ศิริ)
นายกองค์การบริหารส่วนตำบลทรงธรรม |
| | |
| (นายวิเชษฐ์ ชาญพรดิษฐ์)
ผู้อำนวยการกองช่าง | (นายชนะนันท์ วิตรฤกษ์ไพฑูย์)
นายกองค์การบริหารส่วนตำบลนครชุม |
| | |
| (นายมานพ จิตตรง)
ผู้อำนวยการกองช่าง | (นายประจวบ ชุมภู)
นายกองค์การบริหารส่วนตำบลท่าจันทวน |
| | |
| (นายสุบิน ปัญญาเรือง)
ผู้อำนวยการกองช่าง | (นายสุวรรณ์ สุภกิจเจริญ)
นายกองค์การบริหารส่วนตำบลสระแก้ว |

รายการประกอบแผนผังแสดงโครงการคมนาคมและขนส่งท้ายกฎกระทรวง
ให้ใช้บังคับผังเมืองรวมเมืองกำแพงเพชร

พ.ศ. ๒๕๖๒

ถนนตามแผนผังแสดงโครงการคมนาคมและขนส่ง แบ่งเป็น ๕ ขนาด คือ

๑. ถนนแบบ ก ขนาดเขตทาง ๑๒.๐๐ เมตร จำนวน ๑๖ สาย ดังนี้

ถนนสาย ก ๑ เป็นถนนเดิมไม่ปรากฏชื่อกำหนดให้ขยายเขตทาง และถนนโครงการกำหนดให้ก่อสร้างใหม่ เริ่มต้นจากถนนแม่คล้อ (ถนนสาย ข ๓) ไปทางทิศตะวันตกเฉียงเหนือ ตามแนวถนนเดิมจนสุดถนน ไปทางทิศตะวันตกเฉียงเหนือ ระยะประมาณ ๒๒๐ เมตร จนบรรจบกับถนนสาย ข ๒ ที่บริเวณห่างจากถนนสาย ข ๒ บรรจบกับทางหลวงแผ่นดินหมายเลข ๑ (ถนนพหลโยธิน) ไปทางทิศตะวันออกเฉียงเหนือตามแนวถนนสาย ข ๒ ระยะประมาณ ๔๑๐ เมตร

ถนนสาย ก ๒ เป็นถนนเดิมกำหนดให้ขยายเขตทาง คือ ถนนชาญธรรักษ์ เริ่มต้นจากถนนนครชุม ๒ (ถนนสาย ข ๑) ไปทางทิศใต้ตามแนวถนนเดิม จนบรรจบกับทางหลวงแผ่นดินหมายเลข ๑ (ถนนพหลโยธิน)

ถนนสาย ก ๓ เป็นถนนเดิมกำหนดให้ขยายเขตทาง คือ ถนนนครชุม ๑ เริ่มต้นจากถนนชาญธรรักษ์ (ถนนสาย ก ๒) ไปทางทิศตะวันออกตามแนวถนนเดิม จนบรรจบกับถนนศรีรัตน์ (ถนนสาย ข ๑)

ถนนสาย ก ๔ เป็นถนนเดิมกำหนดให้ขยายเขตทาง คือ ถนนนครชุม ซอย ๖ เริ่มต้นจากถนนนครชุม ๑ (ถนนสาย ข ๔) ไปทางทิศตะวันตกเฉียงใต้ตามแนวถนนเดิม จนบรรจบกับถนนนครชุม ซอย ๑๐ (ถนนสาย ก ๖)

ถนนสาย ก ๕ เป็นถนนเดิมกำหนดให้ขยายเขตทาง คือ ถนนนครชุม ซอย ๑๐ เริ่มต้นจากถนนนครชุม ๑ (ถนนสาย ข ๔) ไปทางทิศตะวันตกเฉียงใต้ตามแนวถนนเดิม ระยะประมาณ ๓๕๐ เมตร จนบรรจบกับถนนนครชุม ซอย ๑๐ (ถนนสาย ก ๖)

ถนนสาย ก ๖ เป็นถนนเดิมกำหนดให้ขยายเขตทาง คือ ถนนนครชุม ซอย ๑๐ และถนนไม่ปรากฏชื่อ และถนนโครงการกำหนดให้ก่อสร้างใหม่ เริ่มต้นจากทางหลวงแผ่นดินหมายเลข ๑ (ถนนพหลโยธิน) ไปทางทิศตะวันออกเฉียงใต้ตามแนวถนนนครชุม ซอย ๑๐ ระยะประมาณ ๒๘๐ เมตร ไปทางทิศตะวันออกเฉียงใต้ ระยะประมาณ ๖๗๐ เมตร บรรจบกับถนนวิมลวัชราธร (ถนนสาย ข ๕) ที่บริเวณห่างจากถนนนครชุม ๑ (ถนนสาย ข ๔) บรรจบกับถนนวิมลวัชราธร (ถนนสาย ข ๕) ไปทางทิศตะวันตกเฉียงใต้ตามแนวถนนสุขาภิบาล ๔ (ถนนสาย ข ๕) ระยะประมาณ ๓๓๐ เมตร ไปทางทิศตะวันออกตามแนวถนนไม่ปรากฏชื่อ จนบรรจบกับถนนไม่ปรากฏชื่อ (ถนนสาย ข ๖)

ถนนสาย ก ๗ เป็นถนนเดิมกำหนดให้ขยายเขตทาง คือ ถนนซากังราว และถนนนครชุมชอย ๒๕ เริ่มต้นจากถนนนครชุม ๑ (ถนนสาย ข ๔) ไปทางทิศตะวันออกเฉียงเหนือและทิศตะวันตกเฉียงใต้ตามแนวถนนเดิม จนบรรจบกับถนนนครชุม ๑ (ถนนสาย ข ๔)

ถนนสาย ก ๘ เป็นถนนโครงการกำหนดให้ก่อสร้างใหม่ เริ่มต้นจากถนนคูเมืองนอกที่บริเวณห่างจากถนนคูเมืองนอก บรรจบกับถนนราชดำเนิน ๒ ไปทางทิศตะวันออกเฉียงใต้ตามแนวถนนคูเมืองนอก ระยะประมาณ ๘๖๐ เมตร ไปทางทิศตะวันออกเฉียงเหนือ ระยะประมาณ ๘๓๐ เมตร จนบรรจบกับถนนสาย ข ๑๘ ที่บริเวณห่างจากถนนไม่ปรากฏชื่อ (ถนนสาย ข ๑๘) บรรจบกับทางหลวงแผ่นดินหมายเลข ๑๐๑ ไปทางทิศตะวันออกเฉียงเหนือและทิศตะวันออกเฉียงใต้ตามแนวถนนสาย ข ๑๘ ระยะประมาณ ๑,๐๖๐ เมตร

ถนนสาย ก ๙ เป็นถนนเดิมกำหนดให้ขยายเขตทาง คือ ถนนเทศา ๒ ชอย ๙ และถนนโครงการกำหนดให้ก่อสร้างใหม่ เริ่มต้นจากถนนเทศา ๒ (ถนนสาย ค) ไปทางทิศตะวันตกเฉียงใต้ตามแนวถนนเดิมจนสุดถนน ไปทางทิศตะวันตกเฉียงใต้ ระยะประมาณ ๑๕๐ เมตร จนบรรจบกับถนนสาย ข ๗ ที่บริเวณห่างจากถนนเทศา ๒ ชอย ๑๕ (ถนนสาย ข ๗) บรรจบกับถนนเทศา ๒ (ถนนสาย ค) ไปทางทิศตะวันตกเฉียงใต้และทิศตะวันออกเฉียงใต้ตามแนวถนนสาย ข ๗ ระยะประมาณ ๕๒๐ เมตร

ถนนสาย ก ๑๐ เป็นถนนเดิมกำหนดให้ขยายเขตทาง คือ ถนนเทศา ๑ ชอย ๔ เริ่มต้นจากถนนเทศา ๑ (ถนนสาย ค) ไปทางทิศตะวันตกเฉียงใต้ตามแนวถนนเดิม จนบรรจบกับถนนเรืองราษฎร์พัฒนา (ถนนสาย ก ๑๑)

ถนนสาย ก ๑๑ เป็นถนนเดิมกำหนดให้ขยายเขตทาง คือ ถนนเรืองราษฎร์พัฒนา และถนนเทศา ๑ ชอย ๑๒ เริ่มต้นจากถนนกำแพงเพชร ไปทางทิศตะวันออกเฉียงใต้และทิศตะวันออกเฉียงเหนือตามแนวถนนเดิม จนบรรจบกับถนนเทศา ๑ (ถนนสาย ค)

ถนนสาย ก ๑๒ เป็นถนนเดิมกำหนดให้ขยายเขตทาง คือ ถนนราชดำเนิน ๑ ชอย ๑ และถนนวิจิตร ๑ ชอย ๒ และถนนโครงการกำหนดให้ก่อสร้างใหม่ เริ่มต้นจากถนนราชดำเนิน ๑ (ถนนสาย ข ๑๑) ไปทางทิศตะวันออกเฉียงเหนือตามแนวถนนราชดำเนิน ๑ ชอย ๑ ระยะประมาณ ๑๕๐ เมตร ไปทางทิศตะวันออกเฉียงเหนือ ระยะประมาณ ๑๒๐ เมตร บรรจบกับถนนวิจิตร ๑ ชอย ๒ ไปทางทิศตะวันออกเฉียงเหนือตามแนวถนนวิจิตร ๑ ชอย ๒ จนบรรจบกับถนนวิจิตร ๑ (ถนนสาย ข ๑๐)

ถนนสาย ก ๑๓ เป็นถนนเดิมกำหนดให้ขยายเขตทาง คือ ถนนเทศา ๑ ชอย ๕ ถนนราชดำเนิน ๑ ชอย ๒ และถนนวังคาง และถนนโครงการกำหนดให้ก่อสร้างใหม่ เริ่มต้นจาก

ถนนเทศา ๑ (ถนนสาย ค) ไปทางทิศตะวันออกเฉียงเหนือตามแนวถนนเทศา ๑ ซอย ๕ และถนนราชดำเนิน ๑ ซอย ๒ บรรจบกับถนนวิจิตร ๑ (ถนนสาย ข ๑๐) ไปทางทิศตะวันออกเฉียงเหนือ ระยะประมาณ ๑๖๐ เมตร บรรจบกับถนนวังคาง ไปทางทิศตะวันออกเฉียงเหนือตามแนวถนนวังคาง ระยะประมาณ ๑,๒๕๐ เมตร จนบรรจบกับถนนสาย ข ๑๘

ถนนสาย ก ๑๔ เป็นถนนเดิมกำหนดให้ขยายเขตทาง คือ ถนนเทศา ๑ ซอย ๗ ถนนราชดำเนิน ๑ ซอย ๔ ถนนราชวิถี และถนนราชวิถี ซอย ๑ เริ่มต้นจากถนนเทศา ๑ (ถนนสาย ค) ไปทางทิศตะวันออกเฉียงเหนือตามแนวถนนเดิม จนบรรจบกับถนนราษฎร์รวมใจ

ถนนสาย ก ๑๕ เป็นถนนเดิมกำหนดให้ขยายเขตทาง คือ ถนนเทศา ๑ ซอย ๑๑ ถนนราชดำเนิน ๑ ซอย ๗ ถนนวิจิตร ๒ ซอย ๑ และถนนราชวิถี ซอย ๔ และถนนโครงการ กำหนดให้ก่อสร้างใหม่ เริ่มต้นจากถนนเทศา ๑ (ถนนสาย ค) ไปทางทิศตะวันออกเฉียงเหนือ ตามแนวถนนเดิมจนสุดถนน ไปทางทิศตะวันออกเฉียงเหนือ ระยะประมาณ ๗๐ เมตร จนบรรจบกับถนนราษฎร์รวมใจ

ถนนสาย ก ๑๖ เป็นถนนเดิมกำหนดให้ขยายเขตทาง คือ ถนนราชดำเนิน ๑ ซอย ๑๐ และถนนประชาสรรษา ซอย ๒ และถนนโครงการกำหนดให้ก่อสร้างใหม่ เริ่มต้นจากถนนราชดำเนิน ๑ (ถนนสาย ข ๑๑) ไปทางทิศตะวันออกเฉียงใต้ตามแนวถนนราชดำเนิน ๑ ซอย ๑๐ บรรจบกับถนนเทศบาล ๑ (ถนนสาย ข ๑๖) ไปทางทิศตะวันออกเฉียงใต้ ระยะประมาณ ๑๙๐ เมตร บรรจบกับถนนประชาสรรษา ซอย ๒ ไปทางทิศตะวันออกเฉียงใต้ตามแนวถนนประชาสรรษา ซอย ๒ จนบรรจบกับถนนราษฎร์รวมใจ

๒. ถนนแบบ ข ขนาดเขตทาง ๑๘.๐๐ เมตร จำนวน ๑๘ สาย ดังนี้

ถนนสาย ข ๑ เป็นถนนเดิมกำหนดให้ขยายเขตทาง คือ ถนนศรีรัตน ถนนนครชุม ๒ ทางหลวงชนบท กพ. ๕๐๖๙ และถนนโครงการกำหนดให้ก่อสร้างใหม่ เริ่มต้นจากทางหลวงแผ่นดิน หมายเลข ๑ (ถนนพหลโยธิน) ไปทางทิศตะวันออกเฉียงเหนือตามแนวถนนศรีรัตน บรรจบกับถนนนครชุม ๑ (ถนนสาย ก ๓) ไปทางทิศตะวันออกเฉียงเหนือ ระยะประมาณ ๙๐ เมตร บรรจบกับถนนไม่ปรากฏชื่อ ไปทางทิศตะวันตกเฉียงเหนือตามแนวถนนนครชุม ๒ และทางหลวงชนบท กพ. ๕๐๖๙ จนบรรจบกับถนนไม่ปรากฏชื่อ (ถนนสาย จ)

ถนนสาย ข ๒ เป็นถนนโครงการกำหนดให้ก่อสร้างใหม่ เริ่มต้นจากทางหลวงแผ่นดิน หมายเลข ๑ (ถนนพหลโยธิน) ที่บริเวณห่างจากถนนแม่ค้อ (ถนนสาย ข ๓) บรรจบกับทางหลวงแผ่นดิน หมายเลข ๑ (ถนนพหลโยธิน) ไปทางทิศตะวันตกเฉียงเหนือตามแนวทางหลวงแผ่นดินหมายเลข ๑ (ถนนพหลโยธิน) ระยะประมาณ ๗๐๐ เมตร ไปทางทิศตะวันออกเฉียงเหนือ ระยะประมาณ ๔๑๐ เมตร

บรรจบกับถนนสาย ก ๑ ที่บริเวณห่างจากถนนไม่ปรากฏชื่อ (ถนนสาย ก ๑) บรรจบกับถนนแม่ค้อ (ถนนสาย ข ๓) ไปทางทิศตะวันตกเฉียงเหนือตามแนวถนนสาย ก ๑ ระยะประมาณ ๕๙๐ เมตร ไปทางทิศตะวันออกเฉียงเหนือ ระยะประมาณ ๔๗๐ เมตร บรรจบกับทางหลวงชนบท กพ. ๕๐๖๙ (ถนนสาย ข ๑) ที่บริเวณห่างจากถนนแม่ค้อ (ถนนสาย ข ๓) บรรจบกับถนนนครชุม ๒ (ถนนสาย ข ๑) ไปทางทิศตะวันตกเฉียงเหนือตามแนวถนนนครชุม ๒ และทางหลวงชนบท กพ. ๕๐๖๙ (ถนนสาย ข ๑) ระยะประมาณ ๕๔๐ เมตร ไปทางทิศตะวันออกเฉียงเหนือ ระยะประมาณ ๓๙๐ เมตร จนจดคลองสวนหมาก ฝั่งตะวันตก

ถนนสาย ข ๓ เป็นถนนเดิมกำหนดให้ขยายเขตทาง คือ ถนนแม่ค้อ และถนนไม่ปรากฏชื่อ เริ่มต้นจากทางหลวงแผ่นดินหมายเลข ๑ (ถนนพหลโยธิน) ไปทางทิศตะวันออกเฉียงเหนือตามแนวถนนเดิม จนบรรจบกับถนนนครชุม ๒ (ถนนสาย ข ๑)

ถนนสาย ข ๔ เป็นถนนเดิมกำหนดให้ขยายเขตทาง คือ ถนนนครชุม ๑ และทางหลวงแผ่นดินหมายเลข ๑๐๗๘ เริ่มต้นจากถนนศรีรัตน์ (ถนนสาย ข ๑) ไปทางทิศตะวันออกเฉียงใต้ตามแนวถนนเดิม จนบรรจบกับทางหลวงแผ่นดินหมายเลข ๑๑๒

ถนนสาย ข ๕ เป็นถนนเดิมกำหนดให้ขยายเขตทาง คือ ถนนวิมลวัชราธร เริ่มต้นจากทางหลวงแผ่นดินหมายเลข ๑๐๑ ไปทางทิศตะวันออกเฉียงเหนือตามแนวถนนเดิม จนบรรจบกับถนนนครชุม ๑ (ถนนสาย ข ๔)

ถนนสาย ข ๖ เป็นถนนเดิมไม่ปรากฏชื่อกำหนดให้ขยายเขตทาง เริ่มต้นจากถนนนครชุม ๑ (ถนนสาย ข ๔) ไปทางทิศตะวันตกเฉียงใต้ตามแนวถนนเดิม จนบรรจบกับถนนไม่ปรากฏชื่อ (ถนนสาย ก ๖)

ถนนสาย ข ๗ เป็นถนนเดิมกำหนดให้ขยายเขตทาง คือ ถนนเทศา ๒ ซอย ๑๕ ถนนสิริจิต และถนนไม่ปรากฏชื่อ และถนนโครงการกำหนดให้ก่อสร้างใหม่ เริ่มต้นจากถนนเทศา ๒ (ถนนสาย ค) ไปทางทิศตะวันตกเฉียงใต้ตามแนวถนนจนสุดถนนเทศา ๒ ซอย ๑๕ ไปทางทิศตะวันออกเฉียงใต้เลียบบแม่น้ำปิง ฝั่งตะวันออก ระยะประมาณ ๒๕๐ เมตร บรรจบกับถนนสาย ก ๙ ที่บริเวณห่างจากถนนเทศา ๒ ซอย ๙ (ถนนสาย ก ๙) บรรจบกับถนนเทศา ๒ (ถนนสาย ค) ไปทางทิศตะวันตกเฉียงใต้ตามแนวถนนสาย ก ๙ ระยะประมาณ ๓๑๐ เมตร ไปทางทิศตะวันออกเฉียงใต้เลียบบแม่น้ำปิง ฝั่งตะวันออก ระยะประมาณ ๓๙๐ เมตร บรรจบกับถนนสิริจิต ไปทางทิศตะวันออกเฉียงใต้ตามแนวถนนสิริจิต บรรจบกับถนนราชดำเนิน ๑ ซอย ๑๘ (ถนนสาย ข ๑๘) ไปทางทิศตะวันตกเฉียงใต้เลียบบแม่น้ำปิง ฝั่งตะวันออก ระยะประมาณ ๑,๑๑๐ เมตร ตัดกับทางหลวงแผ่นดินหมายเลข ๑๑๒ ที่บริเวณห่างจากทางหลวงแผ่นดินหมายเลข ๑๑๒ บรรจบกับถนนราชดำเนิน ๑ (ถนนสาย ง ๒) ไปทางทิศตะวันตกเฉียงใต้ตามแนวทางหลวงแผ่นดินหมายเลข ๑๑๒ ระยะประมาณ ๑,๑๐๐ เมตร

ไปทางทิศตะวันออกเฉียงใต้เลียบบแม่น้ำปิง ฝั่งตะวันออก ระยะประมาณ ๑,๙๐๐ เมตร ไปทางทิศตะวันออกเฉียงเหนือ ระยะประมาณ ๕๗๐ เมตร บรรจบกับถนนไม่ปรากฏชื่อ ไปทางทิศตะวันออกเฉียงเหนือตามแนวถนนไม่ปรากฏชื่อ จนบรรจบกับทางหลวงแผ่นดินหมายเลข ๑๐๘๔ ถนนสาย ข ๘ เป็นถนนเดิมกำหนดให้ขยายเขตทาง คือ ถนนเทศา ๒ ซอย ๑ เริ่มต้นจากถนนเทศา ๒ (ถนนสาย ค) ไปทางทิศตะวันตกเฉียงใต้ตามแนวถนนเดิม จนบรรจบกับถนนสิริจิต (ถนนสาย ข ๗)

ถนนสาย ข ๙ เป็นถนนเดิมกำหนดให้ขยายเขตทาง คือ ถนนซากังราว และถนนไม่ปรากฏชื่อ เริ่มต้นจากถนนกะโลทัย ไปทางทิศตะวันออกเฉียงเหนือตามแนวถนนเดิม จนบรรจบกับทางหลวงแผ่นดินหมายเลข ๑๑๒

ถนนสาย ข ๑๐ เป็นถนนเดิมกำหนดให้ขยายเขตทาง คือ ถนนวิจิตร ๑ เริ่มต้นจากถนนซากังราว (ถนนสาย ง ๑) ไปทางทิศตะวันออกเฉียงใต้ตามแนวถนนเดิม จนบรรจบกับถนนราชวิถี (ถนนสาย ก ๑๔)

ถนนสาย ข ๑๑ เป็นถนนเดิมกำหนดให้ขยายเขตทาง คือ ถนนราชดำเนิน ๑ เริ่มต้นจากถนนซากังราว (ถนนสาย ง ๑) ไปทางทิศตะวันออกเฉียงใต้ตามแนวถนนเดิม จนบรรจบกับถนนราชดำเนิน ๑ ซอย ๑๘ (ถนนสาย ข ๑๘)

ถนนสาย ข ๑๒ เป็นถนนเดิมกำหนดให้ขยายเขตทาง คือ ถนนราชวิถี เริ่มต้นจากถนนราชวิถี ซอย ๑ (ถนนสาย ก ๑๔) ไปทางทิศตะวันออกเฉียงใต้ตามแนวถนนเดิม จนบรรจบกับถนนเจริญสุข

ถนนสาย ข ๑๓ เป็นถนนเดิมกำหนดให้ขยายเขตทาง คือ ถนนวิจิตร ๒ และถนนเดิมไม่ปรากฏชื่อ และถนนโครงการกำหนดให้ก่อสร้างใหม่ เริ่มต้นจากถนนราชดำเนิน ๑ ซอย ๔ (ถนนสาย ก ๑๔) ไปทางทิศตะวันออกเฉียงใต้ตามแนวถนนวิจิตร ๒ ไปทางทิศตะวันออกเฉียงใต้ ระยะประมาณ ๑๖๐ เมตร บรรจบกับถนนไม่ปรากฏชื่อ ไปทางทิศตะวันตกเฉียงใต้ตามแนวถนนไม่ปรากฏชื่อ ระยะประมาณ ๒๔๐ เมตร ไปทางทิศตะวันตกเฉียงใต้ ระยะประมาณ ๘๐ เมตร จนบรรจบกับถนนราษฎร์รวมใจ ที่บริเวณห่างจากถนนราษฎร์รวมใจบรรจบกับถนนราชดำเนิน ๑ (ถนนสาย ข ๑๑) ไปทางทิศตะวันออกเฉียงเหนือตามแนวถนนราษฎร์รวมใจ ระยะประมาณ ๒๘๐ เมตร

ถนนสาย ข ๑๔ เป็นถนนเดิมไม่ปรากฏชื่อกำหนดให้ขยายเขตทาง และถนนโครงการกำหนดให้ก่อสร้างใหม่ เริ่มต้นจากถนนราษฎร์รวมใจ ที่บริเวณห่างจากถนนราชวิถี ซอย ๑ (ถนนสาย ก ๑๔) บรรจบกับถนนราษฎร์รวมใจ ไปทางทิศตะวันออกเฉียงใต้ตามแนวถนนราษฎร์รวมใจ ระยะประมาณ ๑๙๐ เมตร ไปทางทิศตะวันออกเฉียงเหนือ ระยะประมาณ ๓๑๐ เมตร บรรจบกับถนนเดิม ไปทางทิศตะวันออกเฉียงใต้และทิศตะวันออกเฉียงเหนือตามแนวถนนเดิม ระยะประมาณ ๖๐๐ เมตร จนบรรจบกับถนนสาย ข ๑๘

ถนนสาย ข ๑๕ เป็นถนนเดิมกำหนดให้ขยายเขตทาง คือ ถนนเจริญสุข เริ่มต้นจาก ถนนเทศา ๑ (ถนนสาย ค) ไปทางทิศตะวันออกเฉียงเหนือตามแนวถนนเดิม จนบรรจบกับถนนวิจิตร ๒ (ถนนสาย ข ๑๓)

ถนนสาย ข ๑๖ เป็นถนนเดิมกำหนดให้ขยายเขตทาง คือ ถนนเทศบาล ๑ เริ่มต้นจาก ถนนเจริญสุข ไปทางทิศตะวันตกเฉียงใต้และทิศตะวันออกเฉียงใต้ตามแนวถนนเดิม บรรจบกับถนนราษฎร์รวมใจ ไปทางทิศตะวันออกเฉียงใต้ตามแนวถนนเดิม ระยะประมาณ ๔๕๐ เมตร จนบรรจบกับถนนสาย ข ๑๘

ถนนสาย ข ๑๗ เป็นถนนเดิมกำหนดให้ขยายเขตทาง คือ ถนนประชาหารรษา และถนนบ่อแขก เริ่มต้นจากถนนเทศบาล ๑ (ถนนสาย ข ๑๖) ไปทางทิศตะวันออกเฉียงใต้ และทิศตะวันออกเฉียงเหนือตามแนวถนนประชาหารรษา บรรจบกับถนนบ่อแขก ไปทางทิศตะวันออกเฉียงใต้ ตามแนวถนนบ่อแขก จนบรรจบกับถนนเจริญสุข ซอย ๖ (ถนนสาย ข ๑๘)

ถนนสาย ข ๑๘ เป็นถนนเดิมกำหนดให้ขยายเขตทาง คือ ถนนราชดำเนิน ๑ ซอย ๑๘ ถนนเจริญสุข ซอย ๖ และถนนไม่ปรากฏชื่อ และถนนโครงการกำหนดให้ก่อสร้างใหม่ เริ่มต้นจาก ทางหลวงแผ่นดินหมายเลข ๑๐๑ ไปทางทิศตะวันออกเฉียงเหนือตามแนวถนนไม่ปรากฏชื่อ ระยะประมาณ ๒๘๐ เมตร ไปทางทิศตะวันออกเฉียงใต้ ระยะประมาณ ๗๘๐ เมตร บรรจบกับถนนสาย ก ๘ ที่บริเวณห่างจากถนนสาย ก ๘ บรรจบกับถนนคูเมืองนอก ไปทางทิศตะวันออกเฉียงเหนือ ตามแนวถนนสาย ก ๘ ระยะประมาณ ๘๓๐ เมตร ไปทางทิศตะวันออกเฉียงใต้ ระยะประมาณ ๑,๐๐๐ เมตร บรรจบกับถนนซากังราว (ถนนสาย ข ๙) ที่บริเวณห่างจากถนนซากังราว (ถนนสาย ข ๙) บรรจบกับทางหลวงแผ่นดินหมายเลข ๑๑๒ ไปทางทิศตะวันตกเฉียงใต้ตามแนวถนนซากังราว (ถนนสาย ข ๙) ระยะประมาณ ๖๔๐ เมตร ไปทางทิศตะวันออกเฉียงใต้ ระยะประมาณ ๘๒๐ เมตร บรรจบกับถนนวังคาง (ถนนสาย ก ๑๓) ที่บริเวณห่างจากถนนวังคาง (ถนนสาย ก ๑๓) บรรจบกับถนนราษฎร์รวมใจ ไปทางทิศตะวันออกเฉียงเหนือตามแนวถนนวังคาง (ถนนสาย ก ๑๓) ระยะประมาณ ๘๐๐ เมตร ไปทางทิศตะวันออกเฉียงใต้ ระยะประมาณ ๘๑๐ เมตร บรรจบกับถนนไม่ปรากฏชื่อ (ถนนสาย ข ๑๔) ที่บริเวณห่างจากถนนสาย ข ๑๔ บรรจบกับถนนราษฎร์รวมใจ ไปทาง ทิศตะวันออกเฉียงเหนือตามแนวถนนสาย ข ๑๔ ระยะประมาณ ๙๑๐ เมตร ไปทางทิศตะวันออกเฉียงใต้ ระยะประมาณ ๕๔๐ เมตร บรรจบกับถนนเจริญสุข ที่บริเวณถนนเจริญสุข ซอย ๖ บรรจบกับถนนเจริญสุข ไปทางทิศตะวันตกเฉียงใต้ตามแนวถนนเจริญสุข ซอย ๖ บรรจบกับถนนบ่อแขก (ถนนสาย ข ๑๗) ไปทางทิศตะวันตกเฉียงใต้ ระยะประมาณ ๑,๒๖๐ เมตร บรรจบกับถนนเทศบาล ๑ (ถนนสาย ข ๑๖) ที่บริเวณห่างจากถนนเทศบาล ๑ (ถนนสาย ข ๑๖) บรรจบกับถนนราษฎร์รวมใจ ไปทาง ทิศตะวันออกเฉียงใต้ตามแนวถนนเทศบาล ๑ (ถนนสาย ข ๑๖) ระยะประมาณ ๔๕๐ เมตร

ไปทางทิศตะวันตกเฉียงใต้ ระยะประมาณ ๓๕๐ เมตร บรรจบกับถนนไม่ปรากฏชื่อ ไปทางทิศตะวันตกเฉียงเหนือตามแนวถนนไม่ปรากฏชื่อ จนบรรจบกับถนนสิริจิตร์ (ถนนสาย ข ๗)

๓. ถนนแบบ ค ขนาดเขตทาง ๒๐.๐๐ เมตร จำนวน ๑ สาย เป็นถนนเดิมกำหนดให้ขยายเขตทาง คือ ถนนเทศา ๑ และถนนเทศา ๒ เริ่มต้นจากถนนเทศา ๒ ซอย ๑๕ (ถนนสาย ข ๗) ที่บริเวณถนนเทศา ๒ ซอย ๑๕ (ถนนสาย ข ๗) บรรจบกับถนนเทศา ๒ ไปทางทิศตะวันออกเฉียงใต้ตามแนวถนนเดิม จนบรรจบกับถนนราษฎร์รวมใจ

๔. ถนนแบบ ง ขนาดเขตทาง ๒๔.๐๐ เมตร จำนวน ๒ สาย ดังนี้

ถนนสาย ง ๑ เป็นถนนเดิมกำหนดให้ขยายเขตทาง คือ ถนนราชดำเนิน ๑ และถนนซากังราว เริ่มต้นจากถนนเทศา ๑ (ถนนสาย ค) ไปทางทิศตะวันออกเฉียงเหนือ ทิศตะวันออกเฉียงใต้ และทิศตะวันออกเฉียงเหนือตามแนวถนนเดิม จนบรรจบกับถนนกะโลทัย

ถนนสาย ง ๒ เป็นถนนเดิมกำหนดให้ขยายเขตทาง คือ ถนนราชดำเนิน ๑ เริ่มต้นจากถนนราชดำเนิน ๑ ซอย ๑๘ (ถนนสาย ข ๑๘) ไปทางทิศตะวันออกเฉียงใต้ตามแนวถนนเดิม จนบรรจบกับทางหลวงแผ่นดินหมายเลข ๑๑๒

๕. ถนนแบบ จ ขนาดเขตทาง ๖๐.๐๐ เมตร จำนวน ๑ สาย เป็นถนนเดิมไม่ปรากฏชื่อ กำหนดให้ขยายเขตทาง และถนนโครงการกำหนดให้ก่อสร้างใหม่ เริ่มต้นจากทางหลวงแผ่นดินหมายเลข ๑ (ถนนพหลโยธิน) ไปทางทิศตะวันออกเฉียงเหนือตามแนวถนนเดิม บรรจบกับทางหลวงชนบท กพ. ๕๐๖๙ (ถนนสาย ข ๑) ไปทางทิศตะวันออกเฉียงเหนือ ระยะประมาณ ๑,๑๑๐ เมตร บรรจบกับทางหลวงชนบท กพ. ๓๐๐๒ ที่บริเวณห่างจากถนนเทศา ๒ ซอย ๑๕ (ถนนสาย ข ๗) บรรจบกับถนนเทศา ๒ (ถนนสาย ค) ไปทางทิศตะวันตกเฉียงเหนือตามแนวถนนเทศา ๒ (ถนนสาย ค) ทางหลวงแผ่นดินหมายเลข ๑๐๗๙ และทางหลวงชนบทหมายเลข ๓๐๐๒ ระยะประมาณ ๓,๗๙๐ เมตร ไปทางทิศตะวันออกเฉียงเหนือ ระยะประมาณ ๑,๕๗๐ เมตร จนบรรจบกับทางหลวงแผ่นดินหมายเลข ๑๐๑ ที่บริเวณทางหลวงแผ่นดินหมายเลข ๑๑๒ บรรจบกับทางหลวงแผ่นดินหมายเลข ๑๐๑

หมายเหตุ :- เหตุผลในการประกาศใช้กฎกระทรวงฉบับนี้ คือ โดยที่สมควรกำหนดให้ใช้บังคับผังเมืองรวม ในท้องที่ตำบลหนองปลิง ตำบลทรงธรรม ตำบลสระแก้ว ตำบลนครชุม ตำบลในเมือง ตำบลเทพนคร และตำบลท่าขุนราม อำเภอเมืองกำแพงเพชร จังหวัดกำแพงเพชร เพื่อใช้เป็นแนวทางในการพัฒนา และการดำรงรักษาเมืองและบริเวณที่เกี่ยวข้องหรือชนบท ในด้านการใช้ประโยชน์ในทรัพย์สิน การคมนาคม และการขนส่ง การสาธารณูปโภค บริการสาธารณะและสภาพแวดล้อม ทั้งนี้ เพื่อให้บรรลุวัตถุประสงค์ ของการผังเมือง และโดยที่มาตรา ๒๖ วรรคหนึ่ง แห่งพระราชบัญญัติการผังเมือง พ.ศ. ๒๕๑๘ ซึ่งแก้ไขเพิ่มเติมโดยพระราชบัญญัติการผังเมือง (ฉบับที่ ๔) พ.ศ. ๒๕๕๘ บัญญัติว่า การใช้บังคับผังเมืองรวม ให้กระทำโดยกฎกระทรวง จึงจำเป็นต้องออกกฎกระทรวงนี้